



COMUNE DI VILLA D'OGNA

PROVINCIA DI BERGAMO

## PIANO DI EMERGENZA COMUNALE

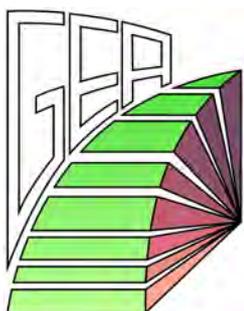
*TITOLO ELABORATO*

### STRUTTURE E MEZZI

N.PRATICA	TIPOLOGIA	FASE PROGETTUALE	SCALA	ELABORATO
20_138	PEC	DEFINITIVA	-	<b>VO_E</b>

REVISIONE	DATA	DESCRIZIONE
0	Maggio 2022	Prima emissione
1	-	-
2	-	-
3	-	-

#### PROGETTISTI



Studio G.E.A.  
24020 RANICA (Bergamo)  
Via La Patta, 30/D  
Telefono e Fax: 035.340112  
Email: [gea@mediacom.it](mailto:gea@mediacom.it)

Dott. Geol. SERGIO GHILARDI  
iscritto all'O.R.G. della Lombardia n. 258



Dott. Ing. FRANCESCO GHILARDI  
iscritto Ord. Ing. Prov. BG n. 3057



## **SOMMARIO**

<b>1</b>	<b>PREMESSA.....</b>	<b>2</b>
<b>2</b>	<b>CONCETTI FONDAMENTALI .....</b>	<b>6</b>
<b>3</b>	<b>STRUTTURE E SUPERFICI STRATEGICHE .....</b>	<b>11</b>
	<b>3.1 Aree di Emergenza.....</b>	<b>11</b>
	<b>3.2 Strutture Operative ed Istituzionali.....</b>	<b>15</b>
	<b>3.3 Sintesi delle interferenze .....</b>	<b>17</b>
<b>4</b>	<b>RISORSE E MEZZI.....</b>	<b>20</b>
	<b>4.1 Personale comunale .....</b>	<b>20</b>
	<b>4.2 Automezzi e attrezzature del Comune.....</b>	<b>23</b>
	<b>4.3 Risorse private .....</b>	<b>25</b>



## 1 PREMESSA

Una parte fondamentale in qualsiasi attività di Protezione Civile è ovviamente giocata dalla conoscenza delle **strutture**, delle **risorse** e dei **mezzi** a disposizione per fronteggiare le situazioni di emergenza.

Sintetizzando, è possibile considerare le seguenti definizioni di massima:

- **Strutture e Superfici Strategiche:** strutture o aree di qualsiasi natura, tipologia e proprietà che abbiano caratteristiche tali da rivestire un ruolo significativo in termini di Protezione Civile per la propria utilità intrinseca. Si suddividono in:
  - **Aree di Emergenza:** aree o edifici strategici che possono avere un ruolo attivo in termini di Protezione Civile, perché configurabili in maniera tale da assolvere ad uno dei seguenti fini:
    - ricevere e prestare i primi aiuti alla popolazione evacuata preventivamente o in emergenza (**Aree di Attesa**)
    - ospitare stabilmente ed assistere la popolazione evacuata (**Aree di Ricovero**)
    - ricevere e coordinare i mezzi ed il personale di soccorso sopraggiunto dall'esterno del Comune per fronteggiare una situazione critica (**Aree di Ammassamento**)

*esempi pratici:*

*scuole, palestre, chiese, oratori, grandi parcheggi e piazzali, grandi aree prative, parchi, alberghi, ostelli, case vacanza*



- **Strutture Operative ed Istituzionali:** edifici strategici che non vengono utilizzati per ospitare persone né provvisoriamente né stabilmente, ma che assolvono a ruoli di comando e controllo, coordinamento dei soccorsi, garanzia di servizi minimi essenziali, funzionamento degli impianti tecnologici.

*esempi pratici:*

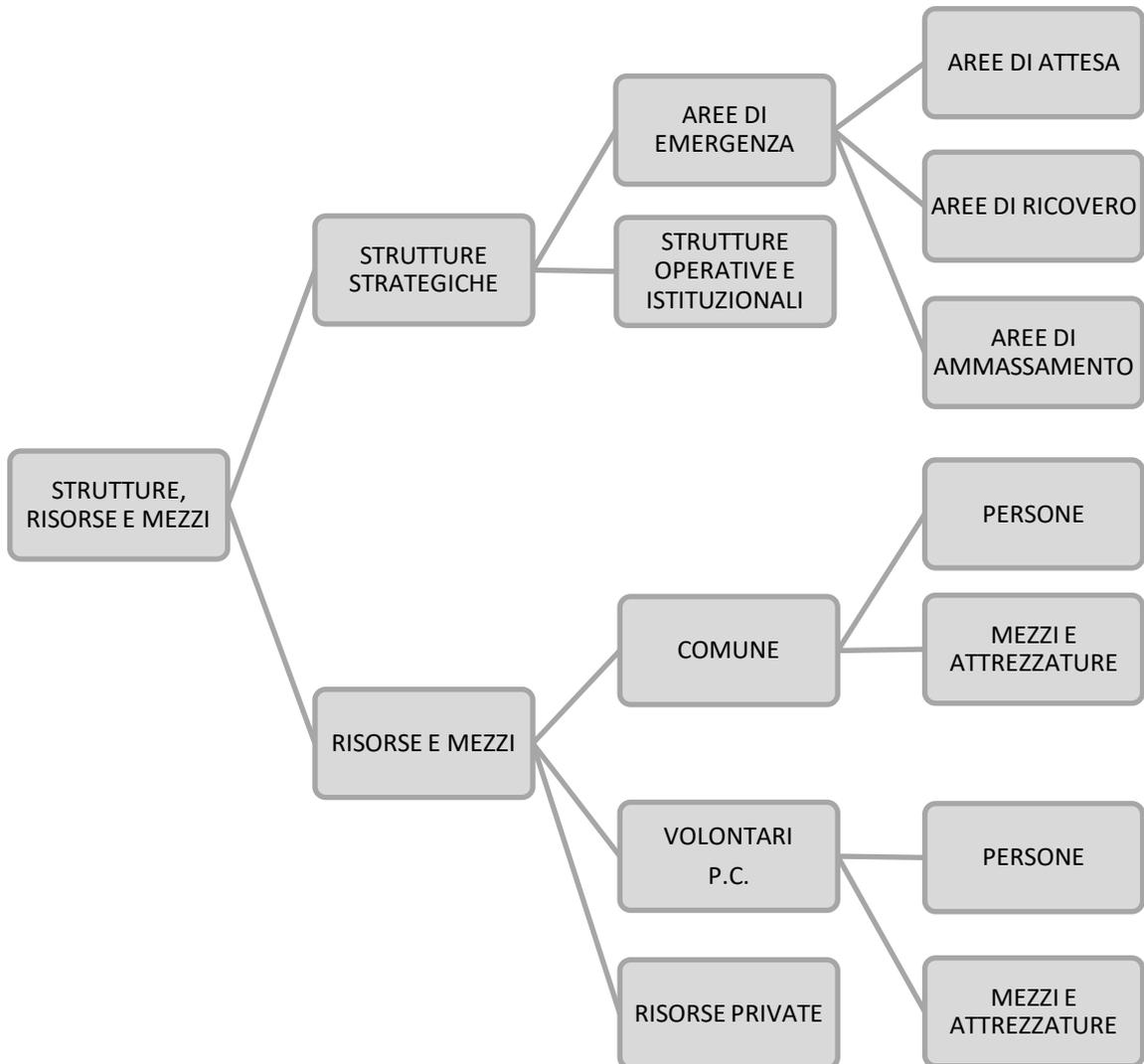
*municipi, stazioni dei Carabinieri, ospedali, farmacie, poste, comandi della Polizia Locale, centrali elettriche e fabbricati tecnologici, magazzini comunali*

- **Risorse e mezzi:** persone, istituzioni ed enti, aziende, automezzi, attrezzature che, per via delle proprie capacità operative, professionalità e caratteristiche intrinseche, costituiscono risorse fondamentali per fronteggiare situazioni critiche. Comprendono:
  - Personale comunale
  - Autoveicoli ed attrezzature di proprietà comunale
  - Volontari della Protezione Civile
  - Autoveicoli ed attrezzature in forza ai volontari della Protezione Civile



- Attività private, professionalità e aziende del territorio non direttamente appartenenti al sistema della Protezione Civile ma che, per caratteristiche intrinseche, in caso di emergenza possono comunque rivelarsi utili, per esempio:
  - medici, infermieri, veterinari, assistenti sanitari, farmacisti e altre figure professionali legate alla sanità;
  - ingegneri, geometri, geologi, architetti e altre figure professionali legate alla progettazione e gestione del territorio;
  - imprese edili, soprattutto se dotate di mezzi, attrezzature e capacità tecniche importanti;
  - idraulici, elettricisti, termotecnici ed altri professionisti in grado di operare su impianti tecnologici in casi di emergenza;
  - negozi di alimentari, bar, ristoranti, supermercati, ferramenta ed altri esercizi commerciali in grado di fornire prodotti al consumo;
  - distributori di carburante, meccanici, elettrauto ed altre figure in grado di garantire il buon funzionamento degli automezzi;
  - rifugi montani;
  - professionisti del settore informatico;
  - parrocchie ed enti religiosi.





***È bene precisare che le strutture non strettamente rilevanti ai fini della Protezione Civile, ad esempio le abitazioni private, le cascine, gli esercizi commerciali, i capannoni e via discorrendo, pur non essendo censite e descritte in maniera puntuale (in quanto si tratta di strutture generiche, che non rivestono ruoli particolari), fanno ovviamente parte a tutti gli effetti del territorio e costituiscono elementi a rischio, pertanto entrano in gioco nella definizione degli scenari di rischio locale o generale.***



## 2 CONCETTI FONDAMENTALI

Prima di entrare nel merito delle singole categorie di strutture, occorre chiarire alcuni concetti fondamentali ai fini della definizione di utilizzo pratico delle aree:

- **Strategicità**: indica l'attitudine di una struttura o superficie ad essere utilizzata, a rivestire un ruolo o una funzione concreta e rilevante ai fini della Protezione Civile. Sia le aree di emergenza, sia le strutture operative ed istituzionali (categorie trattate diffusamente nei paragrafi successivi) sono "strategiche", rispondendo pienamente alla definizione di cui sopra. Di contro, altri tipi di strutture o aree quali, ad esempio, normali residenze private, negozi, industrie, campi coltivati, aziende agricole e via discorrendo non sono considerate strategiche, non rivestendo infatti ruoli specifici o utilità significative (tranne, eventualmente, qualche funzione di supporto indiretto o secondario).
- **Pericolosità**: non riguarda le strutture, ma i fenomeni, ed è legata alle caratteristiche intrinseche e/o alla probabilità di accadimento degli stessi, indipendentemente dalla loro interazione con i manufatti antropici o le persone. Ad esempio, la pericolosità di una frana viene stabilita in base alla sua dimensione ed al suo stato di attività, la pericolosità sismica è basata sulla probabilità di accadimento di un terremoto con una certa magnitudo, e via discorrendo.
- **Vulnerabilità**: indica la propensione di una struttura ad essere danneggiata a causa delle sue caratteristiche costruttive o allo stato di conservazione. Ad esempio, un edificio fatiscente sarà molto più vulnerabile ad un terremoto rispetto ad un edificio di nuova costruzione che rispetta i più moderni criteri di progettazione antisismica.



- **Esposizione**: propensione di una struttura a subire danni economici, culturali ed umani in base al tipo di utilizzo, alle caratteristiche intrinseche, alle categorie sociali presenti. Le strutture più esposte sono quelle caratterizzate dalla presenza di categorie sociali sensibili quali disabili, anziani, malati, oppure caratterizzate da elevatissimi affollamenti (ipermercati, ecc.), o molto rilevanti dal punto di vista artistico-culturale. Nel caso dell'Alta Val Seriana, le strutture di questo tipo non sono particolarmente numerose; senz'altro vanno però segnalate tutte le scuole, nonché le case di riposo. Una elevata esposizione, in termini di Protezione Civile, comporta attenzioni specifiche e particolari in caso si verificano emergenze, dato che le categorie sociali interessate non sono autonome e potrebbero richiedere un intervento prioritario. Per tutte le Aree di Emergenza è stata indicata l'esposizione.
- **Rischio**: è il risultato della combinazione di tutti i suddetti fattori (pericolosità, vulnerabilità, esposizione) secondo la formula  $R = P \times V \times E$ . Nel caso di pericolosità di tipo cartografabile (e.g. dissesto idrogeologico, incendio boschivo, esondazioni, ecc.), ovviamente l'interferenza con un fenomeno è l'elemento più evidente nella definizione del rischio.



Entrando nello specifico dell'Alta Val Seriana, occorre fare le seguenti considerazioni:

- La **strategicità** ai fini della Protezione Civile è una scelta operata dall'estensore del Piano di Emergenza Comunale, sulla scorta delle caratteristiche di una superficie o struttura.
- La **pericolosità** è sempre ben definibile per i rischi localizzati.
- La **vulnerabilità** è molto difficile da valutare in quanto assai di rado si dispone di informazioni esaustive sulle caratteristiche costruttive delle strutture esistenti, pertanto, non è mai possibile, di fatto, utilizzare questo elemento nella definizione del rischio.
- L'**esposizione** è generalmente ben definibile in quanto basata sull'utilizzo effettivo delle strutture, che naturalmente è noto. Si è deciso di utilizzare solo due categorie (alta esposizione / bassa esposizione), e di legare questo concetto non tanto all'affollamento (non essendovi, sul territorio, edifici con quantità di persone molto importanti come ipermercati, stadi, teatri, ecc.), quanto semplicemente alla presenza di categorie sociali sensibili (anziani, bambini, disabili). È ovvio che la definizione di esposizione riguarda l'uso tipico di una struttura e non può tener conto di affollamenti occasionali quali feste, raduni sportivi, solennità religiose o altri eventi che rivestono carattere di eccezionalità (viceversa, praticamente tutte le strutture dovrebbero essere definite ad alta esposizione).



---

In definitiva, **per la definizione del rischio sarebbe necessario avere, oltre alle pericolosità, anche informazioni dettagliate sia sulla vulnerabilità delle strutture, sia sulla loro esposizione.** Nel caso dell'Alta Val Seriana, tuttavia, questi dati sono per lo più insufficienti (specialmente riguardo alla vulnerabilità), pertanto **non è possibile, al momento, pervenire ad una definizione rigorosa del rischio.**

In alternativa, si definisce quindi (***sia all'interno dei Manuali di Rischio e nelle cartografie che li accompagnano, sia in questo stesso elaborato***) soltanto **l'interferenza o meno tra le pericolosità e le strutture,** senza considerare vulnerabilità ed esposizione (quest'ultima viene solo indicata a titolo conoscitivo) e senza individuare un livello di rischio in senso stretto.

Risulta ovvio che la strategicità e l'interferenza con le pericolosità sono concetti strettamente interconnessi, perché determinano **se e in quali casi una struttura può essere effettivamente utilizzata o meno a fini di Protezione Civile senza correre rischi.** In altre parole, la presenza di una pericolosità specifica può "disattivare" la strategicità di una struttura (rendendola inutilizzabile o sconsigliabile). A titolo d'esempio, si consideri un'area di ricovero posta in perimetrazione di valanga. Se si è in presenza di un allertamento o di un'emergenza di tipo non valanghivo (ad esempio, sismico o idrogeologico), quella struttura è a tutti gli effetti strategica e può essere utilizzata, mentre l'elemento di pericolosità è trascurabile. Se, invece, si è in presenza di un allertamento o di un'emergenza valanghiva, quella stessa struttura è ovviamente soggetta a quel tipo di pericolosità e quindi, provvisoriamente, non più strategica.

***L'interferenza delle strutture è indicata sia nelle schede descrittive, sia nella tabella sintetica al § 2.4 del presente elaborato, sia nelle cartografie di interferenza tra strutture e ambiti di pericolosità.***



***L'esposizione delle strutture ed aree è indicata nelle tabelle contenute nei successivi paragrafi.***

La vulnerabilità non viene invece indicata, in quanto non vi sono informazioni sufficienti per la sua definizione. Qualora, in futuro, fosse possibile acquisire dati progettuali dettagliati circa le strutture, sarà possibile aggiungere anche questo elemento e, di conseguenza, valutare il livello di rischio s.s. per ciascun edificio.



### 3 STRUTTURE E SUPERFICI STRATEGICHE

#### 3.1 Aree di Emergenza

Le Aree di Emergenza costituiscono le strutture strategiche più importanti ai fini della Protezione Civile, insieme a quelle operative e istituzionali. Possono essere costituite da edifici veri e propri, oppure da zone aperte, le cosiddette “superfici strategiche” (piazzi, parcheggi, campi da calcio e similari). Si suddividono in:

- **Aree di Attesa:** sono quelle in cui la popolazione viene raccolta in caso di evacuazioni sia preventive, sia ad evento calamitoso avvenuto. Dovrebbero rispondere ad alcuni prerequisiti di buonsenso e buona logistica:
  - Posizione più baricentrica possibile rispetto alla relativa zona di evacuazione, e conosciuta da tutta la popolazione.
  - Numero di fattori di rischio più basso possibile.
  - Buona accessibilità.
  - Superficie adeguata a contenere un elevato numero di persone (più il personale di Protezione Civile) che sopraggiungono contemporaneamente in breve tempo.
  - Vicinanza alle strutture di accoglienza, verso cui le persone potrebbero essere indirizzate.
  - Possibilità di utilizzo in ogni condizione e periodo. Sono quindi da evitare aree in cui, al momento della necessità, potrebbero trovarsi fango, impaludamenti, neve, bestiame, tensostrutture, veicoli parcheggiati (per quanto possibile), depositi di materiale e quant'altro.



- **Aree di Ricovero** (talora chiamate anche “aree di accoglienza”): si tratta di aree in cui viene sistemata la popolazione che deve abbandonare per periodi più o meno lunghi (a seconda dell'emergenza) la propria abitazione, e che non ha la possibilità di usufruire di una sistemazione alternativa posta in zona non a rischio (ad esempio, seconda casa, abitazione di familiari, ecc.). Queste aree si distinguono in “strutture di accoglienza” (edifici), “tendopoli” (aree all'aperto) e “insediamenti abitativi d'emergenza” (zone dove allestire campi container per emergenze molto prolungate nel tempo). In alternativa, possono essere definite come “aree coperte” ed “aree scoperte”. *Per non ingenerare confusioni terminologiche, nel Piano di Emergenza Comunale si è deciso di utilizzare sempre esclusivamente il termine “aree di ricovero”, indipendentemente dalla tipologia specifica.* La scelta di queste aree è dettata da diversi fattori, legati alla pericolosità, all'accessibilità, al tipo di terreno, alle infrastrutture poste nelle vicinanze. In generale, alcuni criteri che consentono di individuare preferenzialmente un'area di ricovero rispetto ad un'altra possono essere:
  - posizione baricentrica rispetto all'area servita ed ai rischi considerati;
  - assenza di rischi;
  - struttura coperta, oppure area pianeggiante con fondo compatto non soggetto a ristagno idrico in caso di precipitazioni;
  - facile raggiungibilità dalle vie di comunicazione, anche per mezzi di grandi dimensioni;
  - vicinanza di rete idrica, rete fognaria, rete o cabina elettrica, telefonia fissa.

Di fatto, non è sempre possibile ottemperare a tutte queste condizioni, specialmente in territori caratterizzati da numerose criticità come quello dell'Alta Val Seriana, tuttavia, come principio generale, si cerca di individuare zone ed edifici che le soddisfino il più possibile.



Si ritiene importante prevedere, come indicazione operativa di carattere generale, un ordine prioritario di utilizzo delle aree di accoglienza. Infatti, al netto dei fattori di rischio (che rimangono, naturalmente, il criterio di scelta più importante), è bene occupare prima le aree di accoglienza meno importanti per la comunità e meno pregiate dal punto di vista culturale. Questo da una parte per limitare il più possibile la sospensione di servizi pubblici rilevanti, dall'altra per evitare danneggiamenti involontari al patrimonio storico-artistico.

***Tutte le Aree di Attesa e di Ricovero individuate sono dettagliatamente censite e descritte nelle Schede allegate, nonché indicate nella Carta delle Strutture e Superfici Strategiche, e di seguito sinteticamente elencate:***

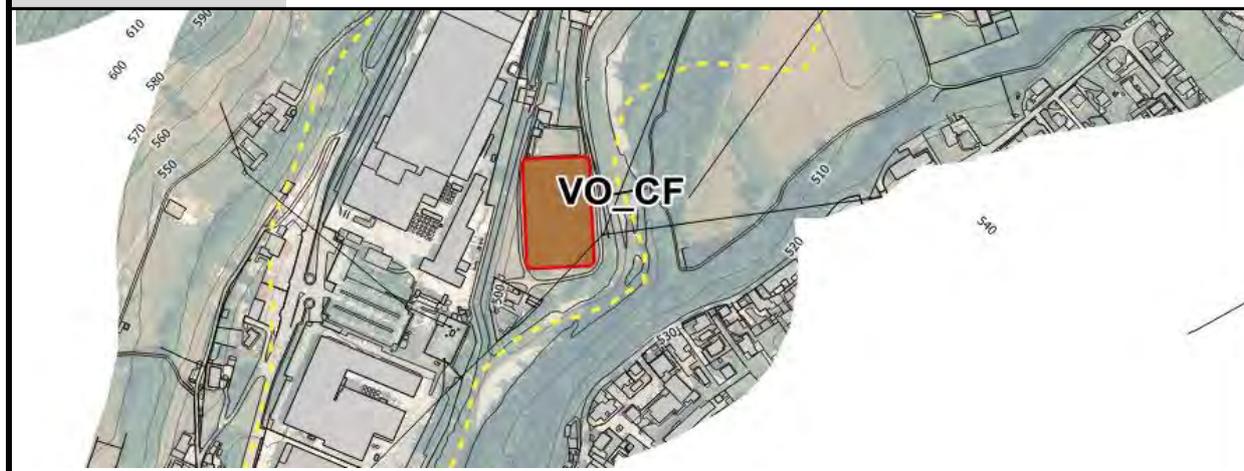
CODICE	NOME	TIPOLOGIA
VO_CF	Campo sportivo Festi Rasini	Area di attesa
VO_CO	Campo sportivo oratorio	Area di attesa/ricovero
VO_IP	Istituto Beato Palazzolo	Area di ricovero
VO_OR	Oratorio	Area di ricovero
VO_PC	Parco Via Colleoni	Area di attesa
VO_PF	Parco Festi Rasini	Area di attesa
VO_PM	Parcheggio municipio	Area di attesa
VO_PO	Parcheggi oratorio e cinema	Area di attesa
VO_PP	Parco Via Piave	Area di attesa
VO_PS	Parcheggio Sant'Alberto	Area di attesa
VO_PT	Parco Via Madre Teresa di Calcutta	Area di attesa
VO_PV	Parcheggio Via Marconi	Area di attesa
VO_SE	Scuola elementare	Area di ricovero
VO_SM	Scuola materna	Area di ricovero
VO_SP	Palazzetto dello sport	Area di ricovero



<b>VO_CF</b>	<b>Campo sportivo Festi Rasini</b>
Data: mag-22 Revisione: 0	<b>Area di attesa</b>

### LOCALIZZAZIONE

<b>Posizione</b>	Via Duca d'Aosta 404, 24020 Villa d'Ogna, BG	
<b>Coordinate</b>	Latitudine WGS84 [m]	Longitudine WGS84 [m]
	5083093 N	571597 E
<b>Altitudine s.l.m.</b>	542 m	



### ACCESSIBILITÀ

Pedonale	<input checked="" type="checkbox"/>	Automobili	<input checked="" type="checkbox"/>	Fuoristrada	<input checked="" type="checkbox"/>	Automezzi pesanti	<input checked="" type="checkbox"/>
(Verde: accessibile    Giallo: accessibile con difficoltà / accessibilità da valutare in sito    Rosso: non accessibile)							
<b>Accessi</b>	da nord	carrale-pedonale					
	da est	pedonale					
	da ovest	-					
	da sud	-					
<b>Accessibilità</b>	consentita						
<b>Accesso disabili</b>	consentito						

### CARATTERISTICHE ESSENZIALI

<b>Superficie lorda</b>	6000 mq
<b>Pavimentazione</b>	prato
<b>Piani fuori terra</b>	-
<b>Piani interrati</b>	-
<b>Caratteristiche strutturali</b>	-
<b>Utilizzo tipico</b>	campo da calcio



SERVIZI			
Acqua	Sì	Telefono e Internet	-
Servizi igienici	Sì (spogliatoi)	Servizi igienici per disabili	Sì (spogliatoi)
Elettricità	Sì	Impianto di riscaldamento	Sì (spogliatoi)
Idranti	Sì	Prevenzione antincendio	Sì
Strutture utili nelle vicinanze	-		
Strutture utili a distanza moderata	VO_PS - Parco S. Alberto VO_PF - Parco Festi Rasini		

INTERFERENZA CON GLI AMBITI DI PERICOLOSITÀ			
Idraulica	Medio	Incendio Boschivo	Basso
Idrogeologica	Medio	Sismico	Nella media del territorio
Temporalmente forti	Nella media del territorio	Incidente Viabilistico	Nella media del territorio
Vento forte	Nella media del territorio	Dighe	Sì
Neve	Nella media del territorio	Incidente industriale	Assente
Valanghe	Assente		

GESTIONE E RECAPITI	
Gestori	Comune di Villa d'Ogna - Largo Europa n.39
Contatti telefonici	0346. 21531
Contatti Internet	<a href="mailto:protocollo.villadogna@pec.it">protocollo.villadogna@pec.it</a>
Altri contatti	Area tecnico/manutentiva 0346.21531(int.5) - 0346.920014
Note	



## DOCUMENTAZIONE FOTOGRAFICA



Fotografia dell'entrata del campo sportivo Festi Rasini in Via 404 Duca D'Aosta



CARATTERISTICHE SPECIFICHE							
<b>Scheda tipo</b>	Albergo	Rifugio	Ostello	Camping	B&B	Abitazione	Altro
	Oratorio	Chiesa	Scuola	Palestra	Ospedale	Strategica	Altro
	Parcheggio	Piazzale	Parco	Campo sp.	Area feste	Prato	Altro
<b>Possibilità di uso a parcheggio</b>	In parte						
<b>Configurazione geometrica e topografica</b>	Regolare e pianeggiante, con spogliatoi e tribune						
<b>Drenaggio delle acque</b>	Sì						
<b>Spogliatoi / bagni</b>	Sì						
<b>Idoneo per tendopoli</b>	Sì						
<b>Idoneo per mezzi pesanti</b>	In parte						
<b>Limitazioni dimensionali di accesso</b>	No						
<b>Bar interno</b>	No						
<b>Strutture accessorie</b>	-						
<b>Note</b>							



<b>VO_CO</b>	<b>Campo sportivo Oratorio</b>
Data: mag-22 Revisione: 0	<b>Area di attesa/ricovero</b>

LOCALIZZAZIONE	
<b>Posizione</b>	Via Beato Alberto 154, 24020 Villa d'Ogna, BG
<b>Coordinate</b>	Latitudine WGS84 [m]
	5083965 N
<b>Coordinate</b>	Longitudine WGS84 [m]
	572294 E
<b>Altitudine s.l.m.</b>	542 m

ACCESSIBILITÀ		
Pedonale	Automobili	
Fuoristrada	Automezzi pesanti	
(Verde: accessibile    Giallo: accessibile con difficoltà / accessibilità da valutare in sito    Rosso: non accessibile)		
<b>Accessi</b>	da nord	-
	da est	-
	da ovest	pedonale - carrale
	da sud	-
<b>Accessibilità</b>	consentita	
<b>Accesso disabili</b>	consentito	

CARATTERISTICHE ESSENZIALI	
<b>Superficie lorda</b>	2500 mq +600 mq
<b>Pavimentazione</b>	sterrato
<b>Piani fuori terra</b>	-
<b>Piani interrati</b>	-
<b>Caratteristiche strutturali</b>	-
<b>Utilizzo tipico</b>	campo da calcio



SERVIZI			
<b>Acqua</b>	Sì (v.Oratorio)	<b>Telefono e Internet</b>	-
<b>Servizi igienici</b>	Sì (v.Oratorio)	<b>Servizi igienici per disabili</b>	Sì (v.Oratorio)
<b>Elettricità</b>	Sì (v.Oratorio)	<b>Impianto di riscaldamento</b>	-
<b>Idranti</b>	Sì	<b>Prevenzione antincendio</b>	-
<b>Strutture utili nelle vicinanze</b>	VO_OR - Oratorio, VO_PO - Parcheggi oratorio e cinema		
<b>Strutture utili a distanza moderata</b>	VO_SM - Scuola materna		

INTERFERENZA CON GLI AMBITI DI PERICOLOSITÀ			
<b>Idraulica</b>	Assente	<b>Incendio Boschivo</b>	Basso
<b>Idrogeologica</b>	Basso	<b>Sismico</b>	Nella media del territorio
<b>Temporalmente forti</b>	Nella media del territorio	<b>Incidente Viabilistico</b>	Nella media del territorio
<b>Vento forte</b>	Nella media del territorio	<b>Dighe</b>	Assente
<b>Neve</b>	Nella media del territorio	<b>Incidente industriale</b>	Assente
<b>Valanghe</b>	Assente		

GESTIONE E RECAPITI	
<b>Gestori</b>	Parrocchia di San Matteo Apostolo ed Evangelista - P.zza Indipendenza n.9 - Villa d'Ogna (BG)
<b>Contatti telefonici</b>	Don Riccardo Bigoni - 0346. 20898
<b>Contatti Internet</b>	<a href="http://www.upsnarno.it/parrocchia-di-san-matteo-apostolo/">http://www.upsnarno.it/parrocchia-di-san-matteo-apostolo/</a>
<b>Altri contatti</b>	-
<b>Note</b>	Risorsa esterna, non di proprietà del Comune



## DOCUMENTAZIONE FOTOGRAFICA



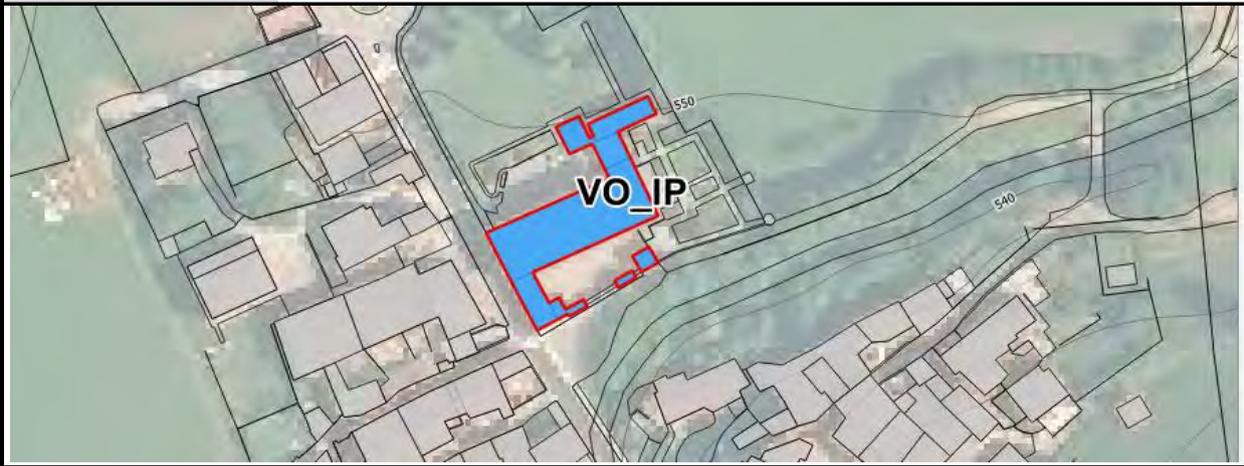
Fotografia fatta da Via XXV Aprile



CARATTERISTICHE SPECIFICHE							
<b>Scheda tipo</b>	Albergo	Rifugio	Ostello	Camping	B&B	Abitazione	Altro
	Oratorio	Chiesa	Scuola	Palestra	Ospedale	Strategica	Altro
	Parcheggio	Piazzale	Parco	Campo sp.	Area feste	Prato	Altro
<b>Possibilità di uso a parcheggio</b>	Sì						
<b>Configurazione geometrica e topografica</b>	Rettangolo regolare, recintato						
<b>Drenaggio delle acque</b>	Sì						
<b>Spogliatoi / bagni</b>	Sì (v.Oratorio)						
<b>Idoneo per tendopoli</b>	Sì						
<b>Idoneo per mezzi pesanti</b>	Sì						
<b>Limitazioni dimensionali di accesso</b>	-						
<b>Bar interno</b>	Sì (v.Oratorio)						
<b>Strutture accessorie</b>	-						
<b>Note</b>	<p>Risorsa disponibile, in caso di emergenza, mediante Ordinanza Sindacale.</p> <p>Eventualmente idoneo per deposito materiali di P.C.</p>						



<b>VO_IP</b>	<b>Istituto Suore delle Poverelle</b>
Data: mag-22 Revisione: 0	<b>Area di ricovero</b>

LOCALIZZAZIONE		
<b>Posizione</b>	Via fucine 13,24020 Villa d'Ogna, BG	
<b>Coordinate</b>	Latitudine WGS84 [m]	Longitudine WGS84 [m]
	5084472 N	572321 E
<b>Altitudine s.l.m.</b>	542 m	
		

ACCESSIBILITÀ		
Pedonale <span style="color: green;">■</span>	Automobili <span style="color: green;">■</span>	Fuoristrada <span style="color: green;">■</span> Automezzi pesanti <span style="color: red;">■</span>
(Verde: accessibile Giallo: accessibile con difficoltà / accessibilità da valutare in sito Rosso: non accessibile)		
<b>Accessi</b>	da nord	-
	da est	-
	da ovest	carrale
	da sud	pedonale
<b>Accessibilità</b>	consentita	
<b>Accesso disabili</b>	non sempre consentito	

CARATTERISTICHE ESSENZIALI	
<b>Superficie lorda</b>	2400 mq
<b>Pavimentazione</b>	ceramica/pietra
<b>Piani fuori terra</b>	3
<b>Piani interrati</b>	-
<b>Caratteristiche strutturali</b>	muratura, laterocemento
<b>Utilizzo tipico</b>	istituto religioso



SERVIZI			
Acqua	Sì	Telefono e Internet	Sì
Servizi igienici	Sì	Servizi igienici per disabili	Sì
Elettricità	Sì	Impianto di riscaldamento	Sì
Idranti	Sì	Prevenzione antincendio	Sì
Strutture utili nelle vicinanze	VO_PC - Parco Via Colleoni		
Strutture utili a distanza moderata	-		

INTERFERENZA CON GLI AMBITI DI PERICOLOSITÀ			
Idraulica	Assente	Incendio Boschivo	Basso
Idrogeologica	Medio	Sismico	Nella media del territorio
Temporal forti	Nella media del territorio	Incidente Viabilistico	Nella media del territorio
Vento forte	Nella media del territorio	Dighe	Sì
Neve	Nella media del territorio	Incidente industriale	Assente
Valanghe	Assente		

GESTIONE E RECAPITI	
Gestori	Istituto Suore Poverelle - via S.Bernardino n.56 - Bergamo
Contatti telefonici	035 244430
Contatti Internet	-
Altri contatti	-
Note	Risorsa esterna, non di proprietà del Comune



**DOCUMENTAZIONE FOTOGRAFICA**



Vista dell'ingresso



CARATTERISTICHE SPECIFICHE							
<b>Scheda tipo</b>	Albergo	Rifugio	Ostello	Camping	B&B	Abitazione	Altro
	Oratorio	Chiesa	Scuola	Palestra	Ospedale	Strategica	Altro
	Parcheggio	Piazzale	Parco	Campo sp.	Area feste	Prato	Altro
<b>Numero locali</b>	n.27 camere (celle), n.4 salette, n.1 area soggiorno, n.20 bagni.			<b>Persone ospitabili</b>	330-360		
<b>Orari di apertura tipici</b>	-						
<b>Strutture o servizi particolari</b>	Lavanderia e stireria, depositi, refettorio e aree comuni. Dotato di ascensore. Cortile e giardino interni.						
<b>Risorsa esterna al Comune</b>	Risorsa disponibile, in caso di emergenza, mediante Ordinanza Sindacale.						
<b>Gruppo di volontari</b>	-						
<b>Cucina</b>	Sì						
<b>Parcheggio interno</b>	A raso e box esterno.						
<b>Tensostrutture</b>	-						
<b>Bar interno</b>	No						
<b>Campi sportivi</b>	No						
<b>Chiesa</b>	Sì						
<b>Aule</b>	-						
<b>Cinema / teatro</b>	No						
<b>Note</b>							



<b>VO_OR</b>	<b>Oratorio</b>
Data: mag-22 Revisione: 0	<b>Area di ricovero</b>

LOCALIZZAZIONE					
<b>Posizione</b>	Via V Alpini, 24020 Villa d'Ogna, BG				
<b>Coordinate</b>	<table border="1"> <tr> <th>Latitudine WGS84 [m]</th> <th>Longitudine WGS84 [m]</th> </tr> <tr> <td>5084034 N</td> <td>572283 E</td> </tr> </table>	Latitudine WGS84 [m]	Longitudine WGS84 [m]	5084034 N	572283 E
Latitudine WGS84 [m]	Longitudine WGS84 [m]				
5084034 N	572283 E				
<b>Altitudine s.l.m.</b>	542 m				

ACCESSIBILITÀ			
Pedonale	Automobili	Fuoristrada	Automezzi pesanti
(Verde: accessibile    Giallo: accessibile con difficoltà / accessibilità da valutare in sito    Rosso: non accessibile)			
<b>Accessi</b>	da nord	carrale-pedonale	
	da est	-	
	da ovest	-	
	da sud	pedonale	
<b>Accessibilità</b>	consentita		
<b>Accesso disabili</b>	consentito		

CARATTERISTICHE ESSENZIALI	
<b>Superficie lorda</b>	1631 mq
<b>Pavimentazione</b>	pietra, ceramica, autobloccanti
<b>Piani fuori terra</b>	2
<b>Piani interrati</b>	1 piano seminterrato
<b>Caratteristiche strutturali</b>	cemento armato, laterocemento, muratura
<b>Utilizzo tipico</b>	oratorio




SERVIZI			
Acqua	Sì	Telefono e Internet	Sì
Servizi igienici	Sì	Servizi igienici per disabili	Sì
Elettricità	Sì	Impianto di riscaldamento	Sì
Idranti	Sì	Prevenzione antincendio	Sì
Strutture utili nelle vicinanze	VO_CO - Campo sportivo oratorio, VO_PO - Parcheggi oratorio e cinema		
Strutture utili a distanza moderata	VO_SM - Scuola materna		

INTERFERENZA CON GLI AMBITI DI PERICOLOSITÀ			
Idraulica	Assente	Incendio Boschivo	Basso
Idrogeologica	Basso	Sismico	Nella media del territorio
Temporalmente forti	Nella media del territorio	Incidente Viabilistico	Nella media del territorio
Vento forte	Nella media del territorio	Dighe	Assente
Neve	Nella media del territorio	Incidente industriale	Assente
Valanghe	Assente		

GESTIONE E RECAPITI	
Gestori	Parrocchia di San Matteo Apostolo ed Evangelista - P.zza Indipendenza n.9 - Villa d'Ogna (BG)
Contatti telefonici	Don Riccardo Bigoni - 0346. 20898
Contatti Internet	<a href="http://www.upsnarno.it/parrocchia-di-san-matteo-apostolo/">http://www.upsnarno.it/parrocchia-di-san-matteo-apostolo/</a>
Altri contatti	-
Note	Risorsa esterna, non di proprietà del Comune



**DOCUMENTAZIONE FOTOGRAFICA**



Vista dal campo sportivo esterno



CARATTERISTICHE SPECIFICHE							
<b>Scheda tipo</b>	Albergo	Rifugio	Ostello	Camping	B&B	Abitazione	Altro
	Oratorio	Chiesa	Scuola	Palestra	Ospedale	Strategica	Altro
	Parcheggio	Piazzale	Parco	Campo sp.	Area feste	Prato	Altro
<b>Numero locali</b>	n. 3 uffici, n.3 grandi sale polivalenti, n.4 bagni, n.2 spogliatoi con bagni, n.3 magazzini/depositi, n.1 sala musica, n.1 sala Caritas			<b>Persone ospitabili</b>	230-250		
<b>Orari di apertura tipici</b>	-						
<b>Strutture o servizi particolari</b>	Grande piazza coperta uso feste/sagre, presenza ascensore.						
<b>Risorsa esterna al Comune</b>	Risorsa disponibile, in caso di emergenza, mediante Ordinanza Sindacale.						
<b>Gruppo di volontari</b>	-						
<b>Cucina</b>	Sì						
<b>Parcheggio interno</b>	Parcheggi pubblici esterni (v. parcheggio Oratorio e Cinema)						
<b>Tensostrutture</b>	No						
<b>Bar interno</b>	Sì						
<b>Campi sportivi</b>	Sì						
<b>Chiesa</b>	Sì						
<b>Aule</b>	n.6 al piano primo						
<b>Cinema / teatro</b>	Auditorium al piano primo						
<b>Note</b>							



<b>VO_PC</b>	<b>Parco Via Colleoni</b>
Data: mag-22 Revisione: 0	<b>Area di attesa</b>

LOCALIZZAZIONE	
<b>Posizione</b>	Via Bartolomeo Colleoni 68,24020 Villa d'Ogna,BG
<b>Coordinate</b>	Latitudine WGS84 [m]
	5084677N
<b>Coordinate</b>	Longitudine WGS84 [m]
	572209 E
<b>Altitudine s.l.m.</b>	542 m
	

ACCESSIBILITÀ			
Pedonale 	Automobili 	Fuoristrada 	Automezzi pesanti 
(Verde: accessibile    Giallo: accessibile con difficoltà / accessibilità da valutare in sito    Rosso: non accessibile)			
<b>Accessi</b>	da nord	-	
	da est	pedonale	
	da ovest	-	
	da sud	pedonale	
<b>Accessibilità</b>	consentita		
<b>Accesso disabili</b>	consentito		

CARATTERISTICHE ESSENZIALI	
<b>Superficie lorda</b>	3000 mq ca.
<b>Pavimentazione</b>	prato - asfalto colorato
<b>Piani fuori terra</b>	-
<b>Piani interrati</b>	-
<b>Caratteristiche strutturali</b>	-
<b>Utilizzo tipico</b>	parco a verde attrezzato, con campo da basket



SERVIZI			
Acqua	Sì	Telefono e Internet	-
Servizi igienici	-	Servizi igienici per disabili	-
Elettricità	-	Impianto di riscaldamento	-
Idranti	Sì	Prevenzione antincendio	-
Strutture utili nelle vicinanze	VO_IP - Istituto Beato Palazzolo		
Strutture utili a distanza moderata	-		

INTERFERENZA CON GLI AMBITI DI PERICOLOSITÀ			
Idraulica	Assente	Incendio Boschivo	Medio
Idrogeologica	Basso	Sismico	Nella media del territorio
Temporalali forti	Nella media del territorio	Incidente Viabilistico	Nella media del territorio
Vento forte	Nella media del territorio	Dighe	Assente
Neve	Nella media del territorio	Incidente industriale	Assente
Valanghe	Assente		

GESTIONE E RECAPITI	
Gestori	Comune di Villa d'Ogna - Largo Europa n.39
Contatti telefonici	0346. 21531
Contatti Internet	<a href="mailto:protocollo.villadogna@pec.it">protocollo.villadogna@pec.it</a>
Altri contatti	Area tecnico/manutentiva 0346.21531(int.5) - 0346.920014
Note	



**DOCUMENTAZIONE FOTOGRAFICA**



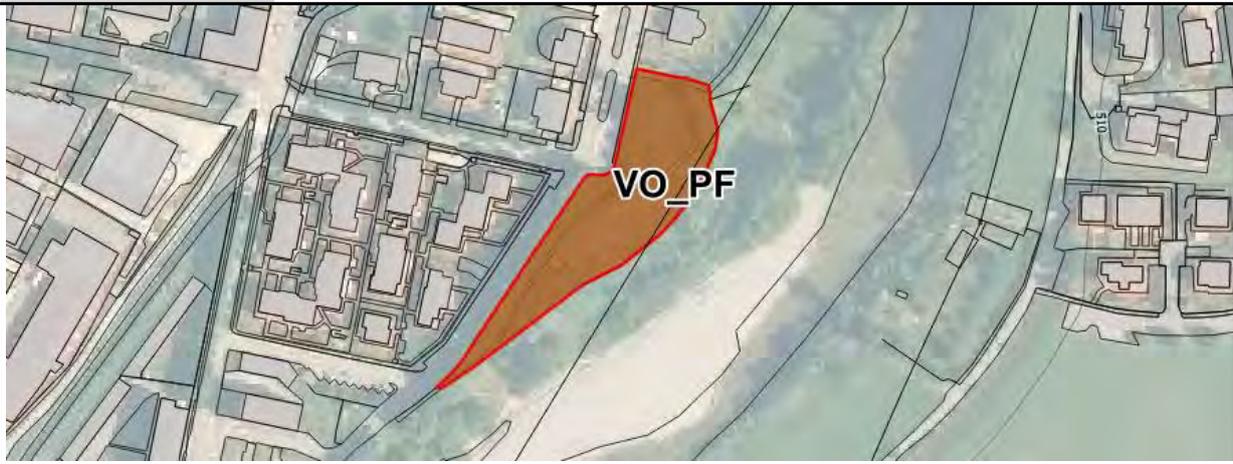
Vista da Via Colleoni



CARATTERISTICHE SPECIFICHE							
<b>Scheda tipo</b>	Albergo	Rifugio	Ostello	Camping	B&B	Abitazione	Altro
	Oratorio	Chiesa	Scuola	Palestra	Ospedale	Strategica	Altro
	Parcheggio	Piazzale	Parco	Campo sp.	Area feste	Prato	Altro
<b>Possibilità di uso a parcheggio</b>	No						
<b>Configurazione geometrica e topografica</b>	Area rettangolare, pianeggiante, recintata.						
<b>Idoneo per deposito materiali di P.C.</b>	No						
<b>Accessi regolamentati</b>	Sì						
<b>Idoneo per tendopoli</b>	No						
<b>Idoneo per mezzi pesanti</b>	No						
<b>Limitazioni dimensionali di accesso</b>	Sì (cancelli di ingresso)						
<b>Bagni e altre strutture</b>	-						
<b>Adatto a sosta camper</b>	-						
<b>Note</b>							



<b>VO_PF</b>	<b>Parco Festi Rasini</b>
Data: mag-22 Revisione: 0	<b>Area di attesa</b>

LOCALIZZAZIONE	
<b>Posizione</b>	Via Giovanni Festi 562, 24020 Villa d'Ogna, BG
<b>Coordinate</b>	Latitudine WGS84 [m]
	5083613 N
<b>Coordinate</b>	Longitudine WGS84 [m]
	571918 E
<b>Altitudine s.l.m.</b>	542 m
	

ACCESSIBILITÀ			
Pedonale 	Automobili 	Fuoristrada 	Automezzi pesanti 
(Verde: accessibile    Giallo: accessibile con difficoltà / accessibilità da valutare in sito    Rosso: non accessibile)			
<b>Accessi</b>	da nord	pedonale	
	da est	-	
	da ovest	-	
	da sud	pedonale	
<b>Accessibilità</b>	consentita		
<b>Accesso disabili</b>	consentito		

CARATTERISTICHE ESSENZIALI	
<b>Superficie lorda</b>	2000 mq ca.
<b>Pavimentazione</b>	prato
<b>Piani fuori terra</b>	-
<b>Piani interrati</b>	-
<b>Caratteristiche strutturali</b>	-
<b>Utilizzo tipico</b>	parco a verde attrezzato



SERVIZI			
Acqua	Sì	Telefono e Internet	-
Servizi igienici	-	Servizi igienici per disabili	-
Elettricità	-	Impianto di riscaldamento	-
Idranti	n.1 a ca. 25 m	Prevenzione antincendio	-
Strutture utili nelle vicinanze	-		
Strutture utili a distanza moderata	VO_CF - Campo Festi Rasini		

INTERFERENZA CON GLI AMBITI DI PERICOLOSITÀ			
Idraulica	Basso	Incendio Boschivo	Assente
Idrogeologica	Medio	Sismico	Nella media del territorio
Temporalmente forti	Nella media del territorio	Incidente Viabilistico	Nella media del territorio
Vento forte	Nella media del territorio	Dighe	Assente
Neve	Nella media del territorio	Incidente industriale	Assente
Valanghe	Assente		

GESTIONE E RECAPITI	
Gestori	Comune di Villa d'Ogna - Largo Europa n.39
Contatti telefonici	0346. 21531
Contatti Internet	<a href="mailto:protocollo.villadogna@pec.it">protocollo.villadogna@pec.it</a>
Altri contatti	Area tecnico/manutentiva 0346.21531(int.5) - 0346.920014
Note	



**DOCUMENTAZIONE FOTOGRAFICA**



Vista da ovest



CARATTERISTICHE SPECIFICHE							
<b>Scheda tipo</b>	Albergo	Rifugio	Ostello	Camping	B&B	Abitazione	Altro
	Oratorio	Chiesa	Scuola	Palestra	Ospedale	Strategica	Altro
	Parcheggio	Piazzale	Parco	Campo sp.	Area feste	Prato	Altro
<b>Possibilità di uso a parcheggio</b>	No						
<b>Configurazione geometrica e topografica</b>	Area di forma triangolare/irregolare, a verde, sulla sponda dx Fiume Serio						
<b>Idoneo per deposito materiali di P.C.</b>	No						
<b>Accessi regolamentati</b>	No						
<b>Idoneo per tendopoli</b>	No						
<b>Idoneo per mezzi pesanti</b>	No						
<b>Limitazioni dimensionali di accesso</b>	Presenza di archetti parapetonali						
<b>Bagni e altre strutture</b>	No						
<b>Adatto a sosta camper</b>	No						
<b>Note</b>							



<b>VO_PM</b>	<b>Parcheggio Municipio</b>
Data: mag-22 Revisione: 0	<b>Area di attesa</b>

LOCALIZZAZIONE					
<b>Posizione</b>	Largo Europa 184,24020 Villa d'Ogna, BG				
<b>Coordinate</b>	<table border="1"> <tr> <td>Latitudine WGS84 [m]</td> <td>Longitudine WGS84 [m]</td> </tr> <tr> <td>5084167 N</td> <td>572188 E</td> </tr> </table>	Latitudine WGS84 [m]	Longitudine WGS84 [m]	5084167 N	572188 E
Latitudine WGS84 [m]	Longitudine WGS84 [m]				
5084167 N	572188 E				
<b>Altitudine s.l.m.</b>	542 m				

ACCESSIBILITÀ			
Pedonale	Automobili	Fuoristrada	Automezzi pesanti
(Verde: accessibile    Giallo: accessibile con difficoltà / accessibilità da valutare in sito    Rosso: non accessibile)			
<b>Accessi</b>	da nord/est	carrale - pedonale	
	da est	-	
	da ovest	-	
	da sud	carrale - pedonale	
<b>Accessibilità</b>	consentita		
<b>Accesso disabili</b>	consentito		

CARATTERISTICHE ESSENZIALI	
<b>Superficie lorda</b>	150 mq ca.
<b>Pavimentazione</b>	asfalto
<b>Piani fuori terra</b>	-
<b>Piani interrati</b>	-
<b>Caratteristiche strutturali</b>	-
<b>Utilizzo tipico</b>	parcheggio



SERVIZI			
Acqua	-	Telefono e Internet	-
Servizi igienici	-	Servizi igienici per disabili	-
Elettricità	-	Impianto di riscaldamento	-
Idranti	n.1 a ca.60 m	Prevenzione antincendio	-
Strutture utili nelle vicinanze	VO_MU - Municipio, VO_FA - Farmacia, VO_BI - Biblioteca		
Strutture utili a distanza moderata	VO_SM - Scuola materna, VO_SP - Palazzetto sportivo, VO_SE - Scuola elementare, VO_PP - Parco via Piave		

INTERFERENZA CON GLI AMBITI DI PERICOLOSITÀ			
Idraulica	Assente	Incendio Boschivo	Assente
Idrogeologica	Basso	Sismico	Nella media del territorio
Temporalali forti	Nella media del territorio	Incidente Viabilistico	Nella media del territorio
Vento forte	Nella media del territorio	Dighe	Assente
Neve	Nella media del territorio	Incidente industriale	Assente
Valanghe	Assente		

GESTIONE E RECAPITI	
Gestori	Comune di Villa d'Ogna - Largo Europa n.39
Contatti telefonici	0346. 21531
Contatti Internet	<a href="mailto:protocollo.villadogna@pec.it">protocollo.villadogna@pec.it</a>
Altri contatti	Area tecnico/manutentiva 0346.21531(int.5) - 0346.920014
Note	



**DOCUMENTAZIONE FOTOGRAFICA**



Vista dell'area fronte Municipio

CARATTERISTICHE SPECIFICHE							
<b>Scheda tipo</b>	Albergo	Rifugio	Ostello	Camping	B&B	Abitazione	Altro
	Oratorio	Chiesa	Scuola	Palestra	Ospedale	Strategica	Altro
	Parcheggio	Piazzale	Parco	Campo sp.	Area feste	Prato	Altro
<b>Possibilità di uso a parcheggio</b>	Sì						
<b>Configurazione geometrica e topografica</b>	Rettangolare, pianeggiante						
<b>Idoneo per deposito di materiali P.C.</b>	No						
<b>Accessi regolamentati</b>	No						
<b>Idoneo per tendopoli</b>	No						
<b>Idoneo per mezzi pesanti</b>	Sì						
<b>Limitazioni dimensionali di accesso</b>	No						
<b>Criticità</b>	-						
<b>Adatto a sosta camper</b>	No						
<b>Note</b>							



<b>VO_PO</b>	<b>Parcheeggi oratorio e cinema</b>
Data: mag-22 Revisione: 0	<b>Area di attesa</b>

LOCALIZZAZIONE	
<b>Posizione</b>	Via Beato Alberto 98,24020 Villa d'Ogna, BG
<b>Coordinate</b>	Latitudine WGS84 [m]
	5083964 N
<b>Coordinate</b>	Longitudine WGS84 [m]
	572209E
<b>Altitudine s.l.m.</b>	542 m

ACCESSIBILITÀ		
Pedonale	Automobili	
Fuoristrada	Automezzi pesanti	
(Verde: accessibile    Giallo: accessibile con difficoltà / accessibilità da valutare in sito    Rosso: non accessibile)		
<b>Accessi</b>	da nord	carrale-pedonale
	da est	carrale-pedonale
	da ovest	carrale-pedonale
	da sud	-
<b>Accessibilità</b>	consentita	
<b>Accesso disabili</b>	consentito	

CARATTERISTICHE ESSENZIALI	
<b>Superficie lorda</b>	600 mq + 450 mq
<b>Pavimentazione</b>	asfalto
<b>Piani fuori terra</b>	-
<b>Piani interrati</b>	-
<b>Caratteristiche strutturali</b>	-
<b>Utilizzo tipico</b>	parcheeggio



SERVIZI			
Acqua	-	Telefono e Internet	-
Servizi igienici	-	Servizi igienici per disabili	-
Elettricità	-	Impianto di riscaldamento	-
Idranti	n.1 nelle immediate vicinanze	Prevenzione antincendio	-
Strutture utili nelle vicinanze	VO_CO - Campo sportivo oratorio, VO_OR - Oratorio		
Strutture utili a distanza moderata	VO_SM - Scuola materna		

INTERFERENZA CON GLI AMBITI DI PERICOLOSITÀ			
Idraulica	Assente	Incendio Boschivo	Assente
Idrogeologica	Basso	Sismico	Nella media del territorio
Temporalali forti	Nella media del territorio	Incidente Viabilistico	Nella media del territorio
Vento forte	Nella media del territorio	Dighe	Assente
Neve	Nella media del territorio	Incidente industriale	Assente
Valanghe	Assente		

GESTIONE E RECAPITI	
Gestori	Comune di Villa d'Ogna - Largo Europa n.39
Contatti telefonici	0346. 21531
Contatti Internet	<a href="mailto:protocollo.villadogna@pec.it">protocollo.villadogna@pec.it</a>
Altri contatti	Area tecnico/manutentiva 0346.21531(int.5) - 0346.920014
Note	



## DOCUMENTAZIONE FOTOGRAFICA



Parcheggio Oratorio

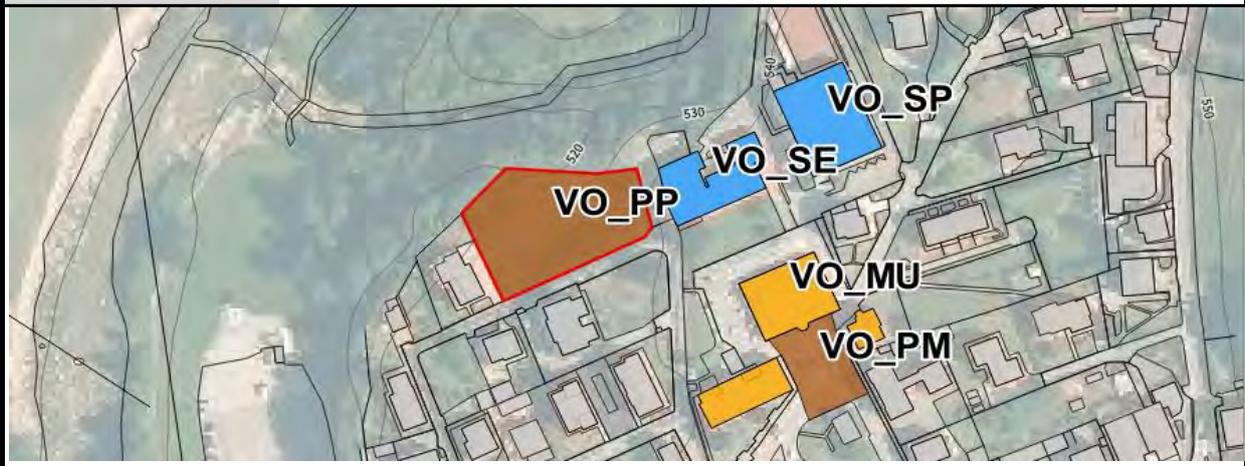


Parcheggio Cinema

CARATTERISTICHE SPECIFICHE							
<b>Scheda tipo</b>	Albergo	Rifugio	Ostello	Camping	B&B	Abitazione	Altro
	Oratorio	Chiesa	Scuola	Palestra	Ospedale	Strategica	Altro
	Parcheggio	Piazzale	Parco	Campo sp.	Area feste	Prato	Altro
<b>Possibilità di uso a parcheggio</b>	Sì						
<b>Configurazione geometrica e topografica</b>	Rettangolare e pianeggiante						
<b>Idoneo per deposito di materiali P.C.</b>	No						
<b>Accessi regolamentati</b>	No						
<b>Idoneo per tendopoli</b>	No						
<b>Idoneo per mezzi pesanti</b>	Sì						
<b>Limitazioni dimensionali di accesso</b>	No						
<b>Criticità</b>	-						
<b>Adatto a sosta camper</b>	No						
<b>Note</b>							



<b>VO_PP</b>	<b>Parco Via Piave</b>
Data: mag-22 Revisione: 0	<b>Area di attesa</b>

LOCALIZZAZIONE	
<b>Posizione</b>	Via Piave 104, 24020 Villa d'Ogna, BG
<b>Coordinate</b>	Latitudine WGS84 [m]
	5084227 N
<b>Coordinate</b>	Longitudine WGS84 [m]
	572109 E
<b>Altitudine s.l.m.</b>	542m
	

ACCESSIBILITÀ			
Pedonale 	Automobili 	Fuoristrada 	Automezzi pesanti 
(Verde: accessibile    Giallo: accessibile con difficoltà / accessibilità da valutare in sito    Rosso: non accessibile)			
<b>Accessi</b>	da nord	-	
	da est	-	
	da ovest	-	
	da sud/est	pedonale/carrabile	
<b>Accessibilità</b>	consentita		
<b>Accesso disabili</b>	non consentito		

CARATTERISTICHE ESSENZIALI	
<b>Superficie lorda</b>	2100 mq ca.
<b>Pavimentazione</b>	prato
<b>Piani fuori terra</b>	-
<b>Piani interrati</b>	-
<b>Caratteristiche strutturali</b>	-
<b>Utilizzo tipico</b>	area a verde



SERVIZI			
Acqua	Sì	Telefono e Internet	-
Servizi igienici	-	Servizi igienici per disabili	-
Elettricità	-	Impianto di riscaldamento	-
Idranti	n.1 a ca. 30 m	Prevenzione antincendio	-
Strutture utili nelle vicinanze	VO_SE - Scuola elementare		
Strutture utili a distanza moderata	VO_SP - Palazzetto dello sport, VO_MU - Municipio, VO_BI - Biblioteca comunale, VO_PM - Parcheggio Municipio		

INTERFERENZA CON GLI AMBITI DI PERICOLOSITÀ			
Idraulica	Assente	Incendio Boschivo	Medio
Idrogeologica	Medio	Sismico	Nella media del territorio
Temporalmente forti	Nella media del territorio	Incidente Viabilistico	Nella media del territorio
Vento forte	Nella media del territorio	Dighe	Sì
Neve	Nella media del territorio	Incidente industriale	Assente
Valanghe	Assente		

GESTIONE E RECAPITI	
Gestori	Comune di Villa d'Ogna - Largo Europa n.39
Contatti telefonici	0346. 21531
Contatti Internet	<a href="mailto:protocollo.villadogna@pec.it">protocollo.villadogna@pec.it</a>
Altri contatti	Area tecnico/manutentiva 0346.21531(int.5) - 0346.920014
Note	



**DOCUMENTAZIONE FOTOGRAFICA**



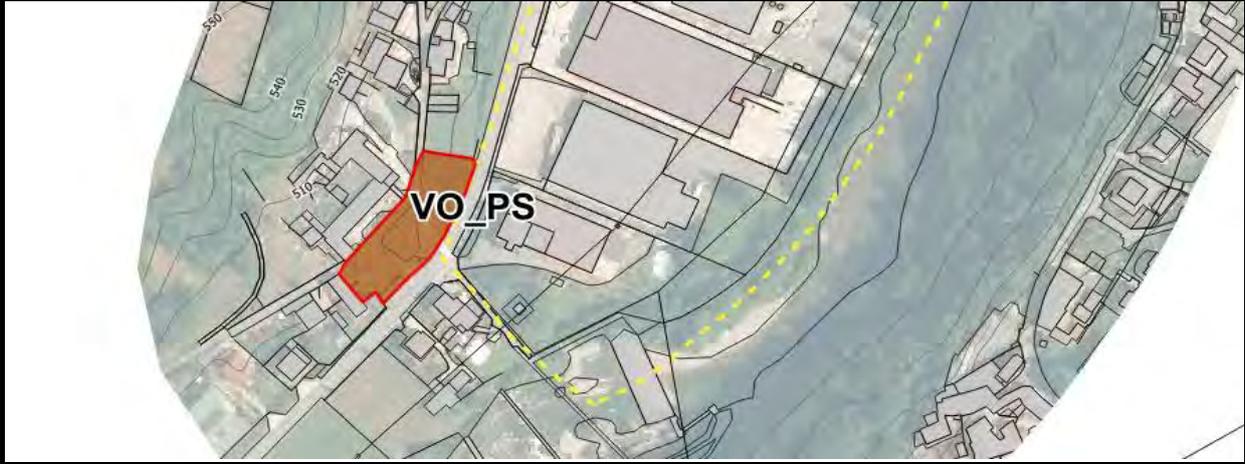
Vista ingresso da Via Piave



CARATTERISTICHE SPECIFICHE							
<b>Scheda tipo</b>	Albergo	Rifugio	Ostello	Camping	B&B	Abitazione	Altro
	Oratorio	Chiesa	Scuola	Palestra	Ospedale	Strategica	Altro
	Parcheggio	Piazzale	Parco	Campo sp.	Area feste	Prato	Altro
<b>Possibilità di uso a parcheggio</b>	Sì						
<b>Configurazione geometrica e topografica</b>	Forma poligonale a verde, pianeggiante, recintata.						
<b>Idoneo per deposito materiali di P.C.</b>	Da valutare						
<b>Accessi regolamentati</b>	Cancello						
<b>Idoneo per tendopoli</b>	No						
<b>Idoneo per mezzi pesanti</b>	No						
<b>Limitazioni dimensionali di accesso</b>	Dimensioni cancello						
<b>Bagni e altre strutture</b>	No						
<b>Adatto a sosta camper</b>	No						
<b>Note</b>							



<b>VO_PS</b>	<b>Parcheeggio Sant'Alberto</b>
Data: mag-22 Revisione: 0	<b>Area di attesa</b>

LOCALIZZAZIONE					
<b>Posizione</b>	218 Via Sant'Alberto, 24020 Villa d'Ogna, BG				
<b>Coordinate</b>	<table border="1"> <tr> <td>Latitudine WGS84 [m]</td> <td>Longitudine WGS84 [m]</td> </tr> <tr> <td>5082728 N</td> <td>571230 E</td> </tr> </table>	Latitudine WGS84 [m]	Longitudine WGS84 [m]	5082728 N	571230 E
Latitudine WGS84 [m]	Longitudine WGS84 [m]				
5082728 N	571230 E				
<b>Altitudine s.l.m.</b>	542 m				
					

ACCESSIBILITÀ									
Pedonale									
Automobili									
Fuoristrada									
Automezzi pesanti									
(Verde: accessibile    Giallo: accessibile con difficoltà / accessibilità da valutare in sito    Rosso: non accessibile)									
<b>Accessi</b>	<table border="1"> <tr> <td>da nord</td> <td>carrale-pedonale</td> </tr> <tr> <td>da est</td> <td>-</td> </tr> <tr> <td>da ovest</td> <td>-</td> </tr> <tr> <td>da sud</td> <td>carrale-pedonale</td> </tr> </table>	da nord	carrale-pedonale	da est	-	da ovest	-	da sud	carrale-pedonale
da nord	carrale-pedonale								
da est	-								
da ovest	-								
da sud	carrale-pedonale								
<b>Accessibilità</b>	consentita								
<b>Accesso disabili</b>	consentito								

CARATTERISTICHE ESSENZIALI	
<b>Superficie lorda</b>	ca.900 mq
<b>Pavimentazione</b>	varia (asfalto, erbablock, porfido...)
<b>Piani fuori terra</b>	-
<b>Piani interrati</b>	-
<b>Caratteristiche strutturali</b>	-
<b>Utilizzo tipico</b>	parcheeggio e parco giochi limitrofo



SERVIZI			
Acqua	Si?	Telefono e Internet	-
Servizi igienici	-	Servizi igienici per disabili	-
Elettricità	-	Impianto di riscaldamento	-
Idranti	Si?	Prevenzione antincendio	-
Strutture utili nelle vicinanze	-		
Strutture utili a distanza moderata	VO_CF - Campo Festi Rasini		

INTERFERENZA CON GLI AMBITI DI PERICOLOSITÀ			
Idraulica	Basso	Incendio Boschivo	Basso
Idrogeologica	Basso	Sismico	Nella media del territorio
Temporalmente forti	Nella media del territorio	Incidente Viabilistico	Nella media del territorio
Vento forte	Nella media del territorio	Dighe	Si
Neve	Nella media del territorio	Incidente industriale	Assente
Valanghe	Assente		

GESTIONE E RECAPITI	
Gestori	Comune di Villa d'Ogna - Largo Europa n.39
Contatti telefonici	0346. 21531
Contatti Internet	<a href="mailto:protocollo.villadogna@pec.it">protocollo.villadogna@pec.it</a>
Altri contatti	Area tecnico/manutentiva 0346.21531(int.5) - 0346.920014
Note	



**DOCUMENTAZIONE FOTOGRAFICA**



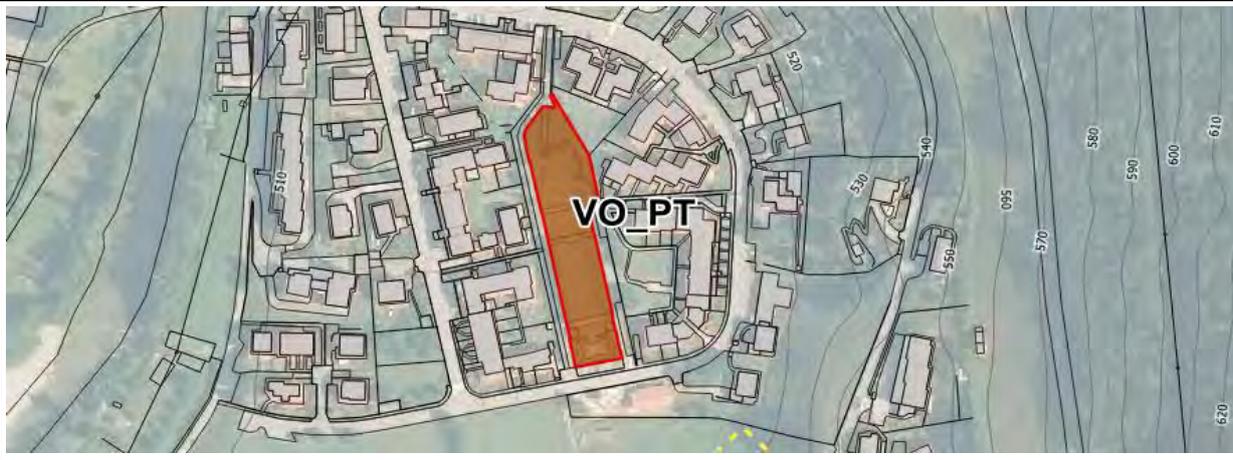
Vista da SP49



CARATTERISTICHE SPECIFICHE							
<b>Scheda tipo</b>	Albergo	Rifugio	Ostello	Camping	B&B	Abitazione	Altro
	Oratorio	Chiesa	Scuola	Palestra	Ospedale	Strategica	Altro
	Parcheggio	Piazzale	Parco	Campo sp.	Area feste	Prato	Altro
<b>Possibilità di uso a parcheggio</b>	Sì						
<b>Configurazione geometrica e topografica</b>	Rettangolare e pianeggiante, parte pedonale con pensilina coperta e parte parco giochi attrezzato.						
<b>Idoneo per deposito di materiali P.C.</b>	No						
<b>Accessi regolamentati</b>	No						
<b>Idoneo per tendopoli</b>	No						
<b>Idoneo per mezzi pesanti</b>	Sì						
<b>Limitazioni dimensionali di accesso</b>	No						
<b>Criticità</b>	-						
<b>Adatto a sosta camper</b>	No						
<b>Note</b>							



<b>VO_PT</b>	<b>Parco Via Madre Teresa di Calcutta</b>
Data: mag-22 Revisione: 0	<b>Area di attesa</b>

LOCALIZZAZIONE	
<b>Posizione</b>	Via Madre Teresa di Calcutta, 283 24020 Villa d'Ogna, BG
<b>Coordinate</b>	Latitudine WGS84 [m]
	5083585 N
<b>Coordinate</b>	Longitudine WGS84 [m]
	572163 E
<b>Altitudine s.l.m.</b>	542 m
	

ACCESSIBILITÀ			
Pedonale 	Automobili 	Fuoristrada 	Automezzi pesanti 
(Verde: accessibile    Giallo: accessibile con difficoltà / accessibilità da valutare in sito    Rosso: non accessibile)			
<b>Accessi</b>	da nord	pedonale	
	da est	pedonale	
	da ovest	pedonale	
	da sud	pedonale (parte a parcheggio)	
<b>Accessibilità</b>	consentita		
<b>Accesso disabili</b>	consentito		

CARATTERISTICHE ESSENZIALI	
<b>Superficie lorda</b>	3900 mq
<b>Pavimentazione</b>	varie (prato, asfalto, cemento)
<b>Piani fuori terra</b>	-
<b>Piani interrati</b>	-
<b>Caratteristiche strutturali</b>	
<b>Utilizzo tipico</b>	parco pubblico attrezzato



SERVIZI			
Acqua	Sì	Telefono e Internet	No
Servizi igienici	Sì	Servizi igienici per disabili	Sì?
Elettricità	Sì	Impianto di riscaldamento	No
Idranti	n.3	Prevenzione antincendio	
Strutture utili nelle vicinanze	-		
Strutture utili a distanza moderata	-		

INTERFERENZA CON GLI AMBITI DI PERICOLOSITÀ			
Idraulica	Assente	Incendio Boschivo	Basso
Idrogeologica	Assente	Sismico	Nella media del territorio
Temporalmente forti	Nella media del territorio	Incidente Viabilistico	Nella media del territorio
Vento forte	Nella media del territorio	Dighe	Sì
Neve	Nella media del territorio	Incidente industriale	Assente
Valanghe	Assente		

GESTIONE E RECAPITI	
Gestori	Comune di Villa d'Ogna - Largo Europa n.39
Contatti telefonici	0346. 21531
Contatti Internet	<a href="mailto:protocollo.villadogna@pec.it">protocollo.villadogna@pec.it</a>
Altri contatti	Area tecnico/manutentiva 0346.21531(int.5) - 0346.920014
Note	



## DOCUMENTAZIONE FOTOGRAFICA



Vista da ingresso sud



CARATTERISTICHE SPECIFICHE							
<b>Scheda tipo</b>	Albergo	Rifugio	Ostello	Camping	B&B	Abitazione	Altro
	Oratorio	Chiesa	Scuola	Palestra	Ospedale	Strategica	Altro
	Parcheggio	Piazzale	Parco	Campo sp.	Area feste	Prato	Altro
<b>Possibilità di uso a parcheggio</b>	In parte						
<b>Configurazione geometrica e topografica</b>	Parco a verde attrezzato con giochi, rampa skate, campetto recintato, percorso vita; forma rettangolare regolare con dislivelli e zone rialzate.						
<b>Idoneo per deposito materiali di P.C.</b>	No						
<b>Accessi regolamentati</b>	No						
<b>Idoneo per tendopoli</b>	No						
<b>Idoneo per mezzi pesanti</b>	No						
<b>Limitazioni dimensionali di accesso</b>	No						
<b>Bagni e altre strutture</b>	Sì						
<b>Adatto a sosta camper</b>	No						
<b>Note</b>							



<b>VO_PV</b>	<b>Parcheeggio Via Marconi</b>
Data: mag-22 Revisione: 0	<b>Area di attesa</b>

LOCALIZZAZIONE					
<b>Posizione</b>	Via Marconi, 24020 Villa d'Ogna, BG				
<b>Coordinate</b>	<table border="1"> <tr> <td>Latitudine WGS84 [m]</td> <td>Longitudine WGS84 [m]</td> </tr> <tr> <td>5084051 N</td> <td>571986 E</td> </tr> </table>	Latitudine WGS84 [m]	Longitudine WGS84 [m]	5084051 N	571986 E
Latitudine WGS84 [m]	Longitudine WGS84 [m]				
5084051 N	571986 E				
<b>Altitudine s.l.m.</b>	542 m				

ACCESSIBILITÀ			
Pedonale	Automobili	Fuoristrada	Automezzi pesanti
(Verde: accessibile    Giallo: accessibile con difficoltà / accessibilità da valutare in sito    Rosso: non accessibile)			
<b>Accessi</b>	da nord	carrale-pedonale	
	da est	-	
	da ovest	-	
	da sud	-	
<b>Accessibilità</b>	consentita		
<b>Accesso disabili</b>	(consentito da progetto)		

CARATTERISTICHE ESSENZIALI	
<b>Superficie lorda</b>	2100 mq
<b>Pavimentazione</b>	attualmente sterrato (da progetto: asfalto e autobloccanti)
<b>Piani fuori terra</b>	-
<b>Piani interrati</b>	-
<b>Caratteristiche strutturali</b>	-
<b>Utilizzo tipico</b>	parcheeggio



SERVIZI			
Acqua	-	Telefono e Internet	-
Servizi igienici	-	Servizi igienici per disabili	-
Elettricità	(Sì da progetto: colonnine ricarica veicoli elettrici)	Impianto di riscaldamento	-
Idranti	Sì	Prevenzione antincendio	-
Strutture utili nelle vicinanze	-		
Strutture utili a distanza moderata	-		

INTERFERENZA CON GLI AMBITI DI PERICOLOSITÀ			
Idraulica	Basso	Incendio Boschivo	Assente
Idrogeologica	Assente	Sismico	Nella media del territorio
Temporalmente forti	Nella media del territorio	Incidente Viabilistico	Nella media del territorio
Vento forte	Nella media del territorio	Dighe	Sì
Neve	Nella media del territorio	Incidente industriale	Assente
Valanghe	Assente		

GESTIONE E RECAPITI	
Gestori	Comune di Villa d'Ogna - Largo Europa n.39
Contatti telefonici	0346. 21531
Contatti Internet	<a href="mailto:protocollo.villadogna@pec.it">protocollo.villadogna@pec.it</a>
Altri contatti	Area tecnico/manutentiva 0346.21531(int.5) - 0346.920014
Note	Alcune aree di proprietà di Anita s.r.l. - in corso autorizzazione all'uso gratuito/convenzione con il Comune



**DOCUMENTAZIONE FOTOGRAFICA**



Vista da Via Marconi



Scheda tipo	Albergo	Rifugio	Ostello	Camping	B&B	Abitazione	Altro
	Oratorio	Chiesa	Scuola	Palestra	Ospedale	Strategica	Altro
	Parcheggio	Piazzale	Parco	Campo sp.	Area feste	Prato	Altro
<b>Possibilità di uso a parcheggio</b>	Sì						
<b>Configurazione geometrica e topografica</b>	Forma regolare lungo curva della strada S.P.50, dopo ponte sul Fiume Serio.						
<b>Idoneo per deposito di materiali P.C.</b>	No						
<b>Accessi regolamentati</b>	No						
<b>Idoneo per tendopoli</b>	No						
<b>Idoneo per mezzi pesanti</b>	Sì						
<b>Limitazioni dimensionali di accesso</b>	No						
<b>Criticità</b>	-						
<b>Adatto a sosta camper</b>	(Sì da progetto)						
<b>Note</b>							



<b>VO_SE</b>	<b>Scuola primaria</b>
Data: mag-22 Revisione: 0	<b>Area di ricovero</b>

LOCALIZZAZIONE	
<b>Posizione</b>	Largo Europa 3, 24020, Villa d'Ogna, BG
<b>Coordinate</b>	Latitudine WGS84 [m]
	5084242
<b>Coordinate</b>	Longitudine WGS84 [m]
	572169
<b>Altitudine s.l.m.</b>	542 m

ACCESSIBILITÀ	
Pedonale	Automobili
Fuoristrada	Automezzi pesanti
(Verde: accessibile    Giallo: accessibile con difficoltà / accessibilità da valutare in sito    Rosso: non accessibile)	
<b>Accessi</b>	
da nord	-
da est	-
da ovest	-
da sud	carrale-pedonale
<b>Accessibilità</b>	consentita
<b>Accesso disabili</b>	consentito

CARATTERISTICHE ESSENZIALI	
<b>Superficie lorda</b>	950 mq
<b>Pavimentazione</b>	ceramica
<b>Piani fuori terra</b>	1
<b>Piani interrati</b>	1
<b>Caratteristiche strutturali</b>	calcestruzzo armato, strutture metalliche antisismiche, laterocemento
<b>Utilizzo tipico</b>	scuola primaria



SERVIZI			
Acqua	Sì	Telefono e Internet	Sì
Servizi igienici	Sì	Servizi igienici per disabili	Sì
Elettricità	Sì	Impianto di riscaldamento	Sì
Idranti	Sì	Prevenzione antincendio	Sì
Strutture utili nelle vicinanze	VO_PP - Parco Via Piave , VO_MU - Municipio, VO_SP - Palazzetto sportivo		
Strutture utili a distanza moderata	VO_BI - Biblioteca comunale, VO_FA - Farmacia, VO_PM - Parcheggio Municipio		

INTERFERENZA CON GLI AMBITI DI PERICOLOSITÀ			
Idraulica	Assente	Incendio Boschivo	Basso
Idrogeologica	Medio	Sismico	Nella media del territorio
Temporalmente forti	Nella media del territorio	Incidente Viabilistico	Nella media del territorio
Vento forte	Nella media del territorio	Dighe	Assente
Neve	Nella media del territorio	Incidente industriale	Assente
Valanghe	Assente		

GESTIONE E RECAPITI	
Gestori	Comune di Villa d'Ogna - Largo Europa n.39
Contatti telefonici	0346. 21531
Contatti Internet	<a href="mailto:protocollo.villadogna@pec.it">protocollo.villadogna@pec.it</a>
Altri contatti	Area tecnico/manutentiva 0346.21531(int.5) - 0346.920014
Note	





CARATTERISTICHE SPECIFICHE							
<b>Scheda tipo</b>	Albergo	Rifugio	Ostello	Camping	B&B	Abitazione	Altro
	Oratorio	Chiesa	Scuola	Palestra	Ospedale	Strategica	Altro
	Parcheggio	Piazzale	Parco	Campo sp.	Area feste	Prato	Altro
<b>Numero locali</b>	11 aule			<b>Persone ospitabili</b>	130-150		
<b>Periodi di chiusura</b>	-						
<b>Strutture o servizi particolari</b>	-						
<b>Convenzione con Comune</b>	-						
<b>Utilizzo effettivo</b>	Scuola primaria						
<b>Aule</b>	11						
<b>Palestra / teatro / auditorium</b>	-						
<b>Parcheggio interno</b>	n.5 automobili						
<b>Bar interno / altri locali</b>	-						
<b>Custode / altri contatti</b>	Istituto Comprensivo di Clusone - 0346 21023 - bgic80600q@pec.istruzione.it						
<b>Note</b>							



<b>VO_SM</b>	<b>Scuola materna</b>
Data: mag-22 Revisione: 0	<b>Area di ricovero</b>

LOCALIZZAZIONE					
<b>Posizione</b>	Via Papa Giovanni XXIII 39,24020, Villa d'Ogna, BG				
<b>Coordinate</b>	<table border="1"> <tr> <td>Latitudine WGS84 [m]</td> <td>Longitudine WGS84 [m]</td> </tr> <tr> <td>5084071</td> <td>572181</td> </tr> </table>	Latitudine WGS84 [m]	Longitudine WGS84 [m]	5084071	572181
Latitudine WGS84 [m]	Longitudine WGS84 [m]				
5084071	572181				
<b>Altitudine s.l.m.</b>	542 m				

ACCESSIBILITÀ			
Pedonale	Automobili	Fuoristrada	Automezzi pesanti
(Verde: accessibile    Giallo: accessibile con difficoltà / accessibilità da valutare in sito    Rosso: non accessibile)			
<b>Accessi</b>	da nord	pedonale - carrale	
	da est	-	
	da ovest	-	
	da sud	-	
<b>Accessibilità</b>	consentita		
<b>Accesso disabili</b>	consentito		

CARATTERISTICHE ESSENZIALI	
<b>Superficie lorda</b>	1100 mq ca.
<b>Pavimentazione</b>	ceramica
<b>Piani fuori terra</b>	2
<b>Piani interrati</b>	-
<b>Caratteristiche strutturali</b>	muratura, laterocemento, legno (portico asilo nido)
<b>Utilizzo tipico</b>	scuola dell'infanzia e asilo nido



SERVIZI			
Acqua	Sì	Telefono e Internet	Sì
Servizi igienici	Sì	Servizi igienici per disabili	Sì
Elettricità	Sì	Impianto di riscaldamento	Sì
Idranti	Sì	Prevenzione antincendio	Sì
Strutture utili nelle vicinanze	VO_MU - Municipio, VO_PM - Parcheggio Municipio, VO_FA - Farmacia, VO_BI - Biblioteca comunale, VO_PO - Parcheggio oratorio e cinema, VO_OR - Oratorio, VO_CO - Campo oratorio		
Strutture utili a distanza moderata	VO_PP - Parco Via Piave , VO_SE - Scuola elementare, VO_SP - Palazzetto dello sport		

INTERFERENZA CON GLI AMBITI DI PERICOLOSITÀ			
Idraulica	Assente	Incendio Boschivo	Assente
Idrogeologica	Basso	Sismico	Nella media del territorio
Temporalali forti	Nella media del territorio	Incidente Viabilistico	Nella media del territorio
Vento forte	Nella media del territorio	Dighe	Assente
Neve	Nella media del territorio	Incidente industriale	Assente
Valanghe	Assente		

GESTIONE E RECAPITI	
Gestori	Parrocchia di San Matteo Apostolo ed Evangelista - P.zza Indipendenza n.9 - Villa d'Ogna (BG)
Contatti telefonici	Don Riccardo Bigoni - Sonia Pasqualini cell. 351 540 1063
Contatti Internet	<a href="http://www.upsnarno.it/parrocchia-di-san-matteo-apostolo/scuola-dellinfanzia-teresa-pesenti">http://www.upsnarno.it/parrocchia-di-san-matteo-apostolo/scuola-dellinfanzia-teresa-pesenti</a>
Altri contatti	infanzia villadogna@gmail.com
Note	Risorsa esterna, non di proprietà del Comune



DOCUMENTAZIONE FOTOGRAFICA



Vista da Via Papa Giovanni XXIII



CARATTERISTICHE SPECIFICHE							
<b>Scheda tipo</b>	Albergo	Rifugio	Ostello	Camping	B&B	Abitazione	Altro
	Oratorio	Chiesa	Scuola	Palestra	Ospedale	Strategica	Altro
	Parcheggio	Piazzale	Parco	Campo sp.	Area feste	Prato	Altro
<b>Numero locali</b>	n. 20 locali e n.5 bagni			<b>Persone ospitabili</b>	150-170		
<b>Periodi di chiusura</b>	-						
<b>Strutture o servizi particolari</b>	n. 2 cortili interni, di cui uno accessibile anche da cancello carrale; ascensore						
<b>Risorsa esterna al Comune</b>	Risorsa disponibile, in caso di emergenza, mediante Ordinanza Sindacale.						
<b>Utilizzo effettivo</b>	Scuola materna e asilo nido.						
<b>Aule</b>	n.7 aule						
<b>Palestra / teatro / auditorium</b>	Aula ginnastica al secondo piano						
<b>Parcheggio interno</b>	No						
<b>Bar interno / altri locali</b>	Cucina e dispensa						
<b>Custode / altri contatti</b>	-						
<b>Note</b>							



<b>VO_SP</b>	<b>Palazzetto dello sport</b>
Data: mag-22 Revisione: 0	<b>Area di ricovero</b>

LOCALIZZAZIONE	
<b>0</b>	Largo Europa, 68, 24020 Villa d'Ogna BG
<b>Coordinate</b>	Latitudine WGS84 [m]
	5084259 N
<b>Coordinate</b>	Longitudine WGS84 [m]
	572195 E
<b>Altitudine s.l.m.</b>	542 m

ACCESSIBILITÀ	
Pedonale	Automobili
Fuoristrada	Automezzi pesanti
(Verde: accessibile Giallo: accessibile con difficoltà / accessibilità da valutare in sito Rosso: non accessibile)	
<b>Accessi</b>	da nord -
	da est -
	da ovest -
	da sud carrale-pedonale
<b>Accessibilità</b>	consentita
<b>Accesso disabili</b>	consentito

CARATTERISTICHE ESSENZIALI	
<b>Superficie lorda</b>	1050 mq
<b>Pavimentazione</b>	pavimentazione sportiva, gomma sintetica
<b>Piani fuori terra</b>	1
<b>Piani interrati</b>	-
<b>Caratteristiche strutturali</b>	calcestruzzo armato, laterocemento, struttura metallica
<b>Utilizzo tipico</b>	palazzetto dello sport



SERVIZI			
Acqua	Sì	Telefono e Internet	-
Servizi igienici	Sì	Servizi igienici per disabili	Sì
Elettricità	Sì	Impianto di riscaldamento	Sì
Idranti	Sì	Prevenzione antincendio	Sì
Strutture utili nelle vicinanze	VO_SE - Scuola elementare, VO_MU - Municipio, VO_PP - Parcheggio Via Piave, VO_BI - Biblioteca comunale, VO_FA - Farmacia, VO_PM - Parcheggio Municipio		
Strutture utili a distanza moderata	-		

INTERFERENZA CON GLI AMBITI DI PERICOLOSITÀ			
Idraulica	Assente	Incendio Boschivo	Basso
Idrogeologica	Bassa	Sismico	Nella media del territorio
Temporalmente forti	Nella media del territorio	Incidente Viabilistico	Nella media del territorio
Vento forte	Nella media del territorio	Dighe	Assente
Neve	Nella media del territorio	Incidente industriale	Assente
Valanghe	Assente		

GESTIONE E RECAPITI	
Gestori	Comune di Villa d'Ogna - Largo Europa n.39
Contatti telefonici	0346. 21531
Contatti Internet	<a href="mailto:protocollo.villadogna@pec.it">protocollo.villadogna@pec.it</a>
Altri contatti	Area tecnico/manutentiva 0346.21531(int.5) - 0346.920014
Note	



**DOCUMENTAZIONE FOTOGRAFICA**



Vista da ingresso sud



CARATTERISTICHE SPECIFICHE							
<b>Scheda tipo</b>	Albergo	Rifugio	Ostello	Camping	B&B	Abitazione	Altro
	Oratorio	Chiesa	Scuola	<b>Palestra</b>	Ospedale	Strategica	Altro
	Parcheggio	Piazzale	Parco	Campo sp.	Area feste	Prato	Altro
<b>Configurazione interna</b>	Palestra, tribune, spogliatoi			<b>Persone ospitabili</b>	140-160		
<b>Periodi di chiusura</b>	-						
<b>Strutture o servizi particolari</b>	-						
<b>Convenzione con Comune</b>	-						
<b>Utilizzo effettivo</b>	Palazzetto dello sport - palestra						
<b>Spogliatoi e bagni</b>	Sì						
<b>Locali accessori</b>	-						
<b>Tribune e soppalchi</b>	Sì						
<b>Bar interno</b>	No						
<b>Note</b>							



- **Aree di Ammassamento:** queste aree vengono definite solo a livello provinciale. Si tratta di punti di raccolta e concentrazione di mezzi, materiali e personale per le attività di soccorso. Nel caso di Villa d'Ogna, si fa riferimento al Piazzale del Sole a Clusone.

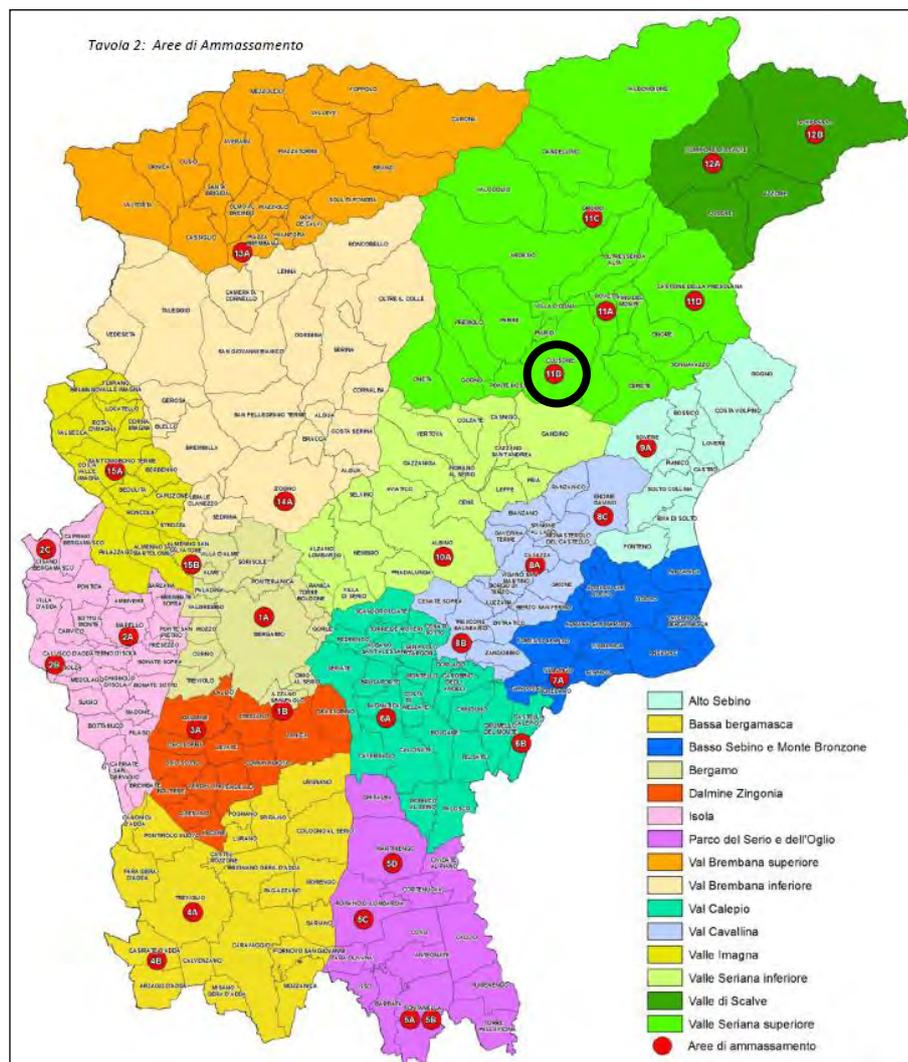


Figura 1 – Aree di ammassamento a livello provinciale

Fonte: Piano di Emergenza Provinciale



### **3.2 Strutture Operative ed Istituzionali**

Si tratta di strutture rilevanti ai fini della Protezione Civile non tanto in termini di ricovero della popolazione, quanto di assolvimento di funzioni indispensabili, quali ad esempio:

- coordinamento delle operazioni;
- mantenimento delle comunicazioni;
- assistenza alla popolazione;
- ordine pubblico;
- funzionamento delle infrastrutture e dei servizi a rete essenziali;
- trasporto;
- igiene pubblica.



***Le Strutture Operative ed Istituzionali effettivamente censite nel territorio comunale non sono oggetto di schede descrittive, tuttavia sono indicate nella Carta delle Strutture e Superfici Strategiche, e di seguito sinteticamente elencate:***

<b>CODICE</b>	<b>NOME</b>	<b>TIPOLOGIA</b>
VO_BI	Biblioteca comunale	Edificio
VO_FA	Farmacia	Edificio
VO_MU	Municipio	Edificio



### 3.3 Sintesi delle interferenze

Di seguito si sintetizzano in tabelle le interferenze definite per ciascuna struttura per ciascuna tipologia di pericolosità.

**Queste informazioni sono fondamentali per valutare quali strutture attivare (in particolare le Aree di Emergenza) in caso di necessità a seconda del tipo di fenomeno in corso.**

***Per una completa trattazione delle pericolosità si demanda agli elaborati da F.0 a F.10, nelle cui cartografie si identificano tra l'altro tutte le strutture strategiche incrociandole con le perimetrazioni di pericolosità.*** In questo paragrafo ci si limita ad anticipare in forma sintetica, per comodità di consultazione, il risultato di tali elaborazioni.

Preme sottolineare la tabella comprende soltanto le interferenze relative a pericolosità individuate in termini cartografici (idraulica, idrogeologica, valanghiva, sismica, incendio boschivo, dighe), mentre sono escluse le pericolosità di carattere idro - meteorologico generico (neve, temporali forti, vento forte) o comunque troppo imprevedibili in termini di localizzazione (viabilistica, industriale).



Codice	Nome	Tipologia	Scheda	R_idraul	R_idrogeo	R_incendio	R_valanghe	R_dighe
VO_CF	Campo sportivo Festi Rasini	Area di attesa	Sì	SI	NO	NO	NO	SI
VO_PT	Parco Via Madre Teresa di Calcutta	Area di attesa	Sì	NO	NO	NO	NO	SI
VO_PV	Parcheggio Via Marconi	Area di attesa	Sì	NO	NO	NO	NO	SI
VO_OR	Oratorio	Area di ricovero	Sì	NO	NO	SI	NO	NO
VO_SM	Scuola materna	Area di ricovero	Sì	NO	NO	NO	NO	NO
VO_SE	Scuola elementare	Area di ricovero	Sì	NO	NO	NO	NO	NO
VO_SP	Palazzetto dello sport	Area di ricovero	Sì	NO	NO	NO	NO	NO
VO_PC	Parco Via Colleoni	Area di attesa	Sì	NO	NO	SI	NO	NO
VO_CO	Campo sportivo oratorio	Area di attesa/ricovero	Sì	NO	NO	SI	NO	NO
VO_PS	Parcheggio S. Alberto	Area di attesa	Sì	SI	NO	SI	NO	SI
VO_PF	Parco Festi Rasini	Area di attesa	Sì	SI	NO	NO	NO	SI
VO_PP	Parco Via Piave	Area di attesa	Sì	NO	NO	NO	NO	SI
VO_PO	Parcheggi oratorio e cinema	Area di attesa	Sì	NO	NO	NO	NO	NO
VO_PM	Parcheggio Municipio	Area di attesa	Sì	NO	NO	NO	NO	NO
VO_IP	Istituto Beato Palazzolo	Area di ricovero	Sì	NO	NO	NO	NO	SI
VO_BI	Biblioteca comunale	Struttura operativa/istituzionale	No	NO	NO	NO	NO	NO
VO_FA	Farmacia	Struttura operativa/istituzionale	No	NO	NO	NO	NO	NO
VO_MU	Municipio	Struttura operativa/istituzionale	No	NO	NO	NO	NO	NO



N.B.: è fondamentale comprendere che l'assenza di interferenze con ambiti di pericolosità da parte di una struttura non è garanzia assoluta di sicurezza, visto che tutto il territorio può sempre presentare un livello residuo di pericolosità per la maggior parte dei fenomeni, anche se non segnalato da una perimetrazione specifica. Questo è particolarmente vero per la sismicità, visto che Villa d'Ogna è classificato in zona sismica 3, e l'effetto di un terremoto potrebbe interessare anche strutture poste all'esterno di ambiti di amplificazione locale (ovvero apparentemente "non interferenti"). **L'utilizzo di una struttura ai fini della Protezione Civile, pertanto, deve sempre essere valutato di volta in volta in funzione della situazione specifica, delle condizioni locali e dell'integrità dell'edificio, utilizzando le indicazioni fornite dalle tabelle in modo ragionato e non acriticamente.**



## 4 RISORSE E MEZZI

### 4.1 Personale comunale

Ogni Comune ha a disposizione il proprio personale che, indipendentemente dalla vera e propria Unità di Crisi Locale (**per la definizione della quale si rimanda all'Elaborato D**), costituisce nella sua globalità una preziosa risorsa umana in qualsiasi situazione di emergenza, viste anche le competenze tecniche e pratiche spesso di alto livello. Fermo restando che l'esatto ruolo di ciascun membro del personale non può essere definito a tavolino, e che può variare in base alle contingenze del momento, si propone di seguito una tabella riassuntiva, che potrà essere agevolmente utilizzata dal Sindaco e dagli altri membri dell' U.C.L.

Per pura comodità e per fornire un'informazione ulteriore, si è deciso di inserire in tabella anche l'elenco degli Amministratori (Consiglieri Comunali e Assessori), pur non essendo questi parte del personale comunale in senso stretto.

I membri del personale comunale e dell'Amministrazione che sono anche parte dell'U.C.L. vera e propria sono indicati con una  **spunta verde**.



**PERSONALE COMUNALE**

NOME	UFFICIO - RUOLO	CONTATTI PERSONALI
Eugenia Stabilini	Segreteria	Tel. 0346 21 531 Fax 0346 23 300 Mail segreteria.villadogna@unioneastadelserio.bg.it
Maria Adelaide Morandi	Protocollo Demografici	Tel. 0346 21 531 Fax 0346 23 300 Mail info.villadogna@unioneastadelserio.bg.it PEC protocollo.villadogna@pec.it
Daniel Cabrini	Ragioneria e Tributi	Tel. 0346 21 531 – int. 4 Fax 0346 23 300 Mail ragioneria.villadogna@unioneastadelserio.bg.it
Filomena Tuccillo Chiara Agliardi	Ufficio Tecnico <input checked="" type="checkbox"/> UCL	Tel. 0346 21 531 Tel. 0346 92 0014 Fax 0346 23 300 Mail tecnico@unioneastadelserio.bg.it
Cristian Bagini	Polizia Locale <input checked="" type="checkbox"/> UCL	Tel. 0346 21 531 Fax 0346 23 300 Mail polizialocale@unioneastadelserio.bg.it
Leandra Saia	Segretario Comunale	Tel. 0346 21 531 Mail info@comune.villadogna.bg.it
	Assistente Sociale	Tel. 0346 21 531 Fax 0346 23 300 Mail servizi.sociali@unioneastadelserio.bg.it



**AMMINISTRAZIONE COMUNALE**

NOME	RUOLO	CONTATTI PERSONALI
Angela Bellini	Sindaco Delega all'urbanistica e allo sviluppo economico <input checked="" type="checkbox"/> UCL	Tel. 0346 21 531 Fax 0346 23 300 Mail sindaco.villadogna@unioneastadelserio.bg.it
Luca Giovanni Pendenza	Vicesindaco Assessore alla cultura, al turismo e rapporti con le associazioni	Tel. 0346 21 531 Mail vicesindaco@comune.villadogna.bg.it
Veruska Moioli	Assessore ai servizi sociali e al personale	Tel. 0346 21 531 Mail sociale@comune.villadogna.bg.it
Bruno Fantoni	Consigliere capogruppo con delega al bilancio e tributi, componente dell'Assemblea Unione dei Comuni	Tel. 0346 21 531 Mail bilancio@comune.villadogna.bg.it
Emil Pasini	Consigliere con delega ai lavori pubblici, sicurezza e patrimonio, componente dell'Assemblea Unione dei Comuni	Tel. 0346 21 531 Mail patrimonio@comune.villadogna.bg.it
Marta Bonicelli	Consigliere con delega allo sport e politiche giovanili	Tel. 0346 21 531 Mail sport@comune.villadogna.bg.it
Fiorenza Legrenzi	Consigliere con delega all'istruzione	Tel. 0346 21 531 Mail istruzione@comune.villadogna.bg.it
Gabriele Noris	Consigliere con delega all'agricoltura, ecologia e ambiente	Tel. 0346 21 531 Mail ecoagricola@comune.villadogna.bg.it



#### 4.2 Automezzi e attrezzature del Comune

Si allega di seguito l'elenco degli automezzi e delle principali attrezzature a disposizione del Comune utilizzabili a fini di Protezione Civile.

<b>AUTOMEZZI</b>		
<b>TARGA</b>	<b>AUTOMEZZO</b>	<b>CARATTERISTICHE</b>





### **4.3 Risorse private**

Di seguito si elencano in tabelle una serie di attività private, professionisti, aziende ed esercizi commerciali del territorio non direttamente appartenenti al sistema della Protezione Civile ma che, per caratteristiche intrinseche, capacità, competenze e/o attrezzature a disposizione, in caso di emergenza possono comunque rivelarsi utili in termini di supporto alla popolazione ed alle istituzioni. È superfluo dire che questi elementi non agiscono certamente di propria iniziativa, ma dovrebbero, nel caso, essere coordinati dalla struttura ufficiale di gestione dell'emergenza.

Le risorse private sono suddivise per categoria.

***Sono escluse dalle tabelle tutte quelle strutture che sono già schedate come Aree di Ricovero, ad esempio gli hotel (cfr. § 2.2).***



**PROFESSIONISTI DEL SETTORE SANITARIO**

<b>NOME</b>	<b>CONTATTI</b>
Dott. Bruno Baronchelli Via Agro, 34 24020 Villa d'Ogna (BG)	Tel. 0346 20 509
Dentista Dott.ssa Moioli Maria Luisa Via Don Luigi Pezzoli, 30 24020 Villa d'Ogna (BG)	Tel. 0346 23 858
Farmacia di Villa d'Ogna Dr. De Capua Loredana Largo Europa, 18 24020 Villa d'Ogna (BG)	Tel. 0346 21 059



**PROFESSIONISTI DELL'AMBIENTE E DEL TERRITORIO**

NOME	INDIRIZZO	CONTATTI
Studio G.E.A. Dott. Geol. Sergio Ghilardi Ing. Francesco Ghilardi	Via La Patta n. 30/d 24020 Ranica (BG)	Tel. e Fax 035 34 01 12 Cell. 335 58 88 701 Cell. 347 87 68 709
Geom. Rodolfo Personeni	Via Don T. Bellini, 30 24020 Villa d'Ogna (BG)	Tel. 0346 24 572
General Surveying Geom. Giovanni Re	Via Provinciale, 234 24020 Villa d'Ogna (BG)	Tel. 035 70 15 44 Cell. 335 54 70 069



**IMPRESE EDILI**

<b>NOME</b>	<b>INDIRIZZO</b>	<b>CONTATTI</b>
Segheria Fornoni S.r.l.	Via Gazza, 216 24020 Villa d'Ogna (BG)	Tel. 0346 22 568
Multicoper S.r.l.	Via Provinciale, 707 24020 Villa d'Ogna (BG)	Tel. 035 70 14 34
Metodo S.r.l.	Via Arla, 98 24020 Villa d'Ogna (BG)	Tel. 0346 20 478





**BAR E RISTORAZIONE**

<b>NOME</b>	<b>INDIRIZZO</b>	<b>CONTATTI</b>
Break Cafe	Via Provinciale, 460 24020 Villa d'Ogna (BG)	Tel. 0346 28 138
Bar Ziggy	Via Beato Alberto, 88 24020 Villa d'Ogna (BG)	Tel. 034623532
Trattoria Hiltonn	Via Marconi, 107 24020 Villa d'Ogna (BG)	Tel. 0346 23 736
Bar Stazione	Largo Europa, 44 24020 Villa d'Ogna (BG)	Tel. 034621621
Bar La Locanda di Romelli Marco	Via IV Novembre, 139 24020 Villa d'Ogna (BG)	Tel. 0346 27 263
Agriturismo Sul Serio	Via Sales 24020 Villa d'Ogna (BG)	Cell. 349 09 12 758



**NEGOZI AL DETTAGLIO**

<b>NOME</b>	<b>INDIRIZZO</b>	<b>CONTATTI</b>
MD S.p.a.	Via Duca d'Aosta, 250 24020 Villa d'Ogna (BG)	Tel. 035 63 20 371
Mauro Zachi	Via Provinciale, 665 24020 Villa d'Ogna (BG)	
Bonicelli catering e salumeria	Via Beato Alberto, 72 24020 Villa d'Ogna (BG)	Tel. 0346 21 489
Alimentari	Via IV Novembre, 349 24020 Villa d'Ogna (BG)	Tel. 0346 22 380



**MANUTENZIONE E RIPARAZIONE AUTOVEICOLI**

NOME	INDIRIZZO	CONTATTI
Armani & Morstabilini S.n.c.	Via Provinciale, 581 24020 Villa d'Ogna (BG)	Tel. 0346 24 834
Orobica Officina autoriparazioni	Via Provinciale, 707 24020 Villa d'Ogna (BG)	Tel. 0346 23 669
BGgomme	Via Provinciale, 1142 24020 Villa d'Ogna (BG)	Tel. 0346 25 732



**DISTRIBUTORI DI CARBURANTE**

NOME	INDIRIZZO	CONTATTI
Q8	Via Provinciale, 474 24020 Villa d'Ogna (BG)	



**PROFESSIONISTI DEL SETTORE INFORMATICO**

<b>NOME</b>	<b>INDIRIZZO</b>	<b>CONTATTI</b>
Zeramico di Bellini Francesco	Via Adamello, 67 24020 Villa d'Ogna (BG)	Cell. 349 25 72 237



**PARROCCHIE**

<b>NOME</b>	<b>INDIRIZZO</b>	<b>CONTATTI</b>
Parrocchia di Villa d'Ogna	Via Beato Alberto, 150 24020 Villa d'Ogna (BG)	Tel. 0346 21 532

